



КНЕЗА МИЛОША 2, 22240 ШИД, СРБИЈА; Тел: 022/712-004, 712-044; Факс: 716-020; Директор: 710-317
Матични број: 08144486; Шифра делатности: 7112; ПИБ: 100928060; E-mail: office@sidprojekt.rs; www.sidprojekt.rs
Т.Р.: 355-1001005-39 код ВОЈВОЂАНСКЕ БАНКЕ; 340-33443-93 код ERSTE BANK; 160-406130-06 код BANCA INTESA

0 – ГЛАВНА СВЕСКА

Инвеститор:

РЕПУБЛИКА СРБИЈА
РЕПУБЛИЧКА ДИРЕКЦИЈА ЗА ИМОВИНУ РЕПУБЛИКЕ
СРБИЈЕ
Краља Милана 16, 11000 Београд

Објекат:

Изградња и реконструкција граничног прелаза Хоргош, на кат. парцелама бр. 3465/5, 3461/2, 3462, 3459/3, 3459/4, 3446/1, 3437/1, 3438/1, 3439/1, 3453, 3452, 3451/1, 3450/1, 3449/1, 3448/1, 3447/1, 3430/7, 3403/1, 3402, 3401, 3383/2, 3344/2, 3344/4, 3344/3, 3343/2, 3342/2, 3342/1, 3956/3, 3923/2, 3925/1, 3926/1, 3931/1, 3932/1, 3934/2, 3956/1, 3936/2, 3937/3, 3339/4, 4426/3, 4426/6, 4426/8, 4426/4, 4420/4, 4421/4, 4425/3, 4425/1, 4424/3, 4424/5, 4423/1, 4424/1, 4424/4, 4425/5, 4425/4, 16788/3, 3937/1, 3936/1, 3936/4, 3379/3, 3933, 3934/4, 3929/3, 3930, 3928, 3926/2, 3927/2, 3927/1, 3923/3, 3923/5, 3923/1, 3914, 3411/1, 3375/2, 3375/3, 3349/2, 3349/4, 3379/1, 3376/7, 3376/4, 3420/2, 3915, 3916/1, 3421, 3376/6, 3376/5, 3378/1, 3391/3, 3391/4, 3409/4, 3409/2, 3409/6, 3409/1, 3408/2, 3420/3, 3422, 3433, 3434/1, 3459/2, 3463/4, 3434/4, 3411/2, 3430/3, 3434/2, 3448/3, 3379/2, 3410/3, 3410/1, 3410/2, 3404/2, 3403/2, 4458/3, 4421/1, 4312/2, 16788/2, 3925/3, 3924/1, 3916/2, 3956/2, 3424, 3423, 3430/2, 3434/5, 3456, све у КО Хоргош, на територији општине Кањижа

Врста техничке документације:

ПЗИ – Пројекат за извођење

Назив и ознака дела пројекта:

0 – ГЛАВНА СВЕСКА

За грађење / извођење радова:

Нова градња и реконструкција са могућношћу фазне изградње

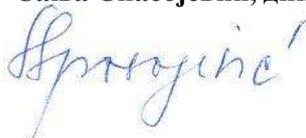
Пројектант:

„ШИДПРОЈЕКТ“ ДОО.,
ул. Кнеза Милоша 2, Шид

Одговорно лице пројектанта:

Сања Спасојевић, дипл.инж.арх.

Потпис:




Главни пројектант:

Мирјана Суљоврујић, дипл.инж.арх.

Број лиценце:

ИКС 300 F660 07

Потпис:



Број техничке документације:

172/21

Место и датум:

Шид, март 2022. године

0.2. САДРЖАЈ ГЛАВНЕ СВЕСКЕ

0.1.	Насловна страна главне свеске
0.2.	Садржај главне свеске
0.3.	Одлука о одређивању главног пројектанта
0.4.	Изјава главног пројектанта
0.5.	Садржај техничке документације
0.6.	Подаци о пројектантима
0.7.	Општи подаци о објекту
0.8.	Пројектована вредност радова – збирна рекапитулација
0.9.	Ситуациони план са елементима обележавања објеката
0.10.	Грађевинска дозвола

0.3. ОДЛУКА О ОДРЕЂИВАЊУ ГЛАВНОГ ПРОЈЕКТАНТА

У складу са овлашћењима из члана 38. Статута друштва за пројектовање и инжењеринг „ШИДПРОЈЕКТ“ ДОО Шид, члана 128. Закона о планирању и изградњи ("Службени гласник РС", бр. 72/2009, 81/2009-исправка, 64/2010-одлука УС, 24/2011, 121/2012, 42/2013–одлука УС, 50/2013–одлука УС, 98/2013–одлука УС, 132/2014, 145/2014, 83/2018, 31/2019, 37/2019- др.закон, 9/2020 и 52/2021) и одредби Правилника о садржини, начину и поступку израде и начин вршења контроле техничке документације према класи и намени објеката ("Службени гласник РС" бр. 73/2019), као:

Г Л А В Н И П Р О Ј Е К Т А Н Т

за израду Пројекта за извођење - ПЗИ, за Изградњу и реконструкцију граничног прелаза Хоргош, на кат. парцелама бр. 3465/5, 3461/2, 3462, 3459/3, 3459/4, 3446/1, 3437/1, 3438/1, 3439/1, 3453, 3452, 3451/1, 3450/1, 3449/1, 3448/1, 3447/1, 3430/7, 3403/1, 3402, 3401, 3383/2, 3344/2, 3344/4, 3344/3, 3343/2, 3342/2, 3342/1, 3956/3, 3923/2, 3925/1, 3926/1, 3931/1, 3932/1, 3934/2, 3956/1, 3936/2, 3937/3, 3339/4, 4426/3, 4426/6, 4426/8, 4426/4, 4420/4, 4421/4, 4425/3, 4425/1, 4424/3, 4424/5, 4423/1, 4424/1, 4424/4, 4425/5, 4425/4, 16788/3, 3937/1, 3936/1, 3936/4, 3379/3, 3933, 3934/4, 3929/3, 3930, 3928, 3926/2, 3927/2, 3927/1, 3923/3, 3923/5, 3923/1, 3914, 3411/1, 3375/2, 3375/3, 3349/2, 3349/4, 3379/1, 3376/7, 3376/4, 3420/2, 3915, 3916/1, 3421, 3376/6, 3376/5, 3378/1, 3391/3, 3391/4, 3409/4, 3409/2, 3409/6, 3409/1, 3408/2, 3420/3, 3422, 3433, 3434/1, 3459/2, 3463/4, 3434/4, 3411/2, 3430/3, 3434/2, 3448/3, 3379/2, 3410/3, 3410/1, 3410/2, 3404/2, 3403/2, 4458/3, 4421/1, 4312/2, 16788/2, 3925/3, 3924/1, 3916/2, 3956/2, 3424, 3423, 3430/2, 3434/5, 3456, све у КО Хоргош, на територији општине Кањижа, одређује се:

Мирјана Суљоврујић, дипл.инж.арх., , лиц. бр. 300 F660 07

Инвеститор:

РЕПУБЛИКА СРБИЈА
РЕПУБЛИЧКА ДИРЕКЦИЈА ЗА ИМОВИНУ
РЕПУБЛИКЕ СРБИЈЕ
Краља Милана 16, 11000 Београд

Одговорно лице / заступник:

Јован Воркапић, директор

Потпис:



Место и датум:

Београд, март 2022. године

0.4. ИЗЈАВА ГЛАВНОГ ПРОЈЕКТАНТА

Главни пројектант Пројекта за извођење за Изградњу и реконструкцију граничног прелаза Хоргош, на кат. парцелама бр. 3465/5, 3461/2, 3462, 3459/3, 3459/4, 3446/1, 3437/1, 3438/1, 3439/1, 3453, 3452, 3451/1, 3450/1, 3449/1, 3448/1, 3447/1, 3430/7, 3403/1, 3402, 3401, 3383/2, 3344/2, 3344/4, 3344/3, 3343/2, 3342/2, 3342/1, 3956/3, 3923/2, 3925/1, 3926/1, 3931/1, 3932/1, 3934/2, 3956/1, 3936/2, 3937/3, 3339/4, 4426/3, 4426/6, 4426/8, 4426/4, 4420/4, 4421/4, 4425/3, 4425/1, 4424/3, 4424/5, 4423/1, 4424/1, 4424/4, 4425/5, 4425/4, 16788/3, 3937/1, 3936/1, 3936/4, 3379/3, 3933, 3934/4, 3929/3, 3930, 3928, 3926/2, 3927/2, 3927/1, 3923/3, 3923/5, 3923/1, 3914, 3411/1, 3375/2, 3375/3, 3349/2, 3349/4, 3379/1, 3376/7, 3376/4, 3420/2, 3915, 3916/1, 3421, 3376/6, 3376/5, 3378/1, 3391/3, 3391/4, 3409/4, 3409/2, 3409/6, 3409/1, 3408/2, 3420/3, 3422, 3433, 3434/1, 3459/2, 3463/4, 3434/4, 3411/2, 3430/3, 3434/2, 3448/3, 3379/2, 3410/3, 3410/1, 3410/2, 3404/2, 3403/2, 4458/3, 4421/1, 4312/2, 16788/2, 3925/3, 3924/1, 3916/2, 3956/2, 3424, 3423, 3430/2, 3434/5, 3456, све у КО Хоргош, на територији општине Кањижа

Мирјана Суљоврујић, дипл.инж.арх

ИЗЈАВЉУЈЕМ

да су делови Пројекта за извођење међусобно усаглашени, да подаци у главној свесци одговарају садржини пројекта и да су пројекту приложени одговарајући елаборати и студије

0.	ГЛАВНА СВЕСКА	бр. 172/21
1.	ПРОЈЕКАТ АРХИТЕКТУРЕ	
1/1	ПРОЈЕКАТ АРХИТЕКТУРЕ ОБЈЕКТА П2, П2а, ТО2, ТО8.1 И НАДСТРЕШ-НИЦА П1, П8, П8а И П9 У ПУТНИЧКОМ ТЕРМИНАЛУ	
1/1.1	ПРОЈЕКАТ АРХИТЕКТУРЕ ОБЈЕКТА П2, П2а И ТО2	бр. 172/21-1/1.1
1/1.2	ПРОЈЕКАТ АРХИТЕКТУРЕ ОБЈЕКТА ТО8.1 И НАДСТРЕШНИЦА П1, П8, П8а И П9	бр. 172/21-1/1.2
1/2	ПРОЈЕКАТ АРХИТЕКТУРЕ ОБЈЕКТА ТИ1, ТИ1.1, ТИ2, ТИ3, ТИ4, ТИ5, ТИ6 И ТО8 И НАДСТРЕШНИЦА ТИ1, ТИ1.1, ТИ2 И ТИ6 У ТЕРЕТНОМ ТЕРМИНАЛУ ЗА ИЗЛАЗ ИЗ ЗЕМЉЕ	
1/2.1	ПРОЈЕКАТ АРХИТЕКТУРЕ ОБЈЕКТА ТИ1 И ТИ1.1 И НАДСТРЕШНИЦА ТИ1 И ТИ1.1	бр. 172/21-1/2.1
1/2.2	ПРОЈЕКАТ АРХИТЕКТУРЕ ОБЈЕКТА ТИ2 И НАДСТРЕШНИЦЕ ТИ2	бр. 172/21-1/2.2
1/2.3	ПРОЈЕКАТ АРХИТЕКТУРЕ ОБЈЕКТА ТИ3, ТИ4 И ТИ5	бр. 172/21-1/2.3
1/2.4	ПРОЈЕКАТ АРХИТЕКТУРЕ ОБЈЕКТА ТИ6 И ТО8 И НАДСТРЕШНИЦЕ ТИ6	бр. 172/21-1/2.4
1/3	ПРОЈЕКАТ АРХИТЕКТУРЕ ОБЈЕКТА ТУ1.1, ТУ2, ТУ5, ТУ6 И ТО8 И НАДСТРЕШНИЦА ТУ1.1, ТУ2 И ТУ6 У ТЕРЕТНОМ ТЕРМИНАЛУ ЗА УЛАЗ У ЗЕМЉУ	
1/3.1	ПРОЈЕКАТ АРХИТЕКТУРЕ ОБЈЕКТА ТУ1.1 И НАДСТРЕШНИЦЕ ТУ1.1	бр. 172/21-1/3.1
1/3.2	ПРОЈЕКАТ АРХИТЕКТУРЕ ОБЈЕКТА ТУ2 И НАДСТРЕШНИЦЕ ТУ2	бр. 172/21-1/3.2

1/3.3	ПРОЈЕКАТ АРХИТЕКТУРЕ ОБЈЕКТА ТУ5	бр. 172/21-1/3.3
1/3.4	ПРОЈЕКАТ АРХИТЕКТУРЕ ОБЈЕКТА ТУ6 И ТО8 И НАДСТРЕШНИЦЕ ТУ6	бр. 172/21-1/3.4
2.	ПРОЈЕКАТ КОНСТРУКЦИЈЕ	
2/1	ПРОЈЕКАТ КОНСТРУКЦИЈЕ ОБЈЕКТА И НАДСТРЕШНИЦА	
2/1.1	ПРОЈЕКАТ КОНСТРУКЦИЈЕ ОБЈЕКТА П2, П2а, ТО2 И ТО8.1 У ПУТНИЧ-КОМ ТЕРМИНАЛУ	бр. 172/21-2/1.1
2/1.1.1	ПРОЈЕКАТ КОНСТРУКЦИЈЕ ОБЈЕКТА П2, П2а И ТО2	
2/1.1.2	ПРОЈЕКАТ КОНСТРУКЦИЈЕ ОБЈЕКТА ТО8.1	
2/1.2	ПРОЈЕКАТ КОНСТРУКЦИЈЕ НАДСТРЕШНИЦА П1, П8, П8а И П9 У ПУТНИЧКОМ ТЕРМИНАЛУ	бр. 172/21-2/1.2
2/1.2.1	ПРОЈЕКАТ КОНСТРУКЦИЈЕ "П1" НАДСТРЕШНИЦЕ ЗА КОНТРОЛУ АУТОБУСКОГ САОБРАЋАЈА НА ИЗЛАЗУ ИЗ ЗЕМЉЕ	
2/1.2.2	ПРОЈЕКАТ КОНСТРУКЦИЈЕ "П8" НАДСТРЕШНИЦЕ ЗА ПРЕГЛЕД АУТОБУСА НА ИЗЛАЗУ ИЗ ЗЕМЉЕ	
2/1.2.3	ПРОЈЕКАТ КОНСТРУКЦИЈЕ "П8а. и П9" НАДСТРЕШНИЦА ЗА ПРЕГЛЕД АУТОБУСА НА УЛАЗУ У ЗЕМЉУ И НАДСТРЕШНИЦА ЗА ПРИВРЕМЕНО ОДУЗЕТА ПУТНИЧКА И КОМБИ ВОЗИЛА	
2/1.3	ПРОЈЕКАТ КОНСТРУКЦИЈЕ ОБЈЕКТА ТИ1, ТИ1.1, ТИ2, ТИ3, ТИ4, ТИ5, ТИ6 И ТО8 У ТЕРЕТНОМ ТЕРМИНАЛУ ЗА ИЗЛАЗ ИЗ ЗЕМЉЕ	бр. 172/21-2/1.3
2/1.3.1	ПРОЈЕКАТ КОНСТРУКЦИЈЕ ОБЈЕКТА ТИ1 И ТИ1.1 У ТЕРЕТНОМ ТЕРМИНАЛУ ЗА ИЗЛАЗ ИЗ ЗЕМЉЕ	
2/1.3.2	ПРОЈЕКАТ КОНСТРУКЦИЈЕ ОБЈЕКТА ТИ2 У ТЕРЕТНОМ ТЕРМИНАЛУ ЗА ИЗЛАЗ ИЗ ЗЕМЉЕ	
2/1.3.3	ПРОЈЕКАТ КОНСТРУКЦИЈЕ ОБЈЕКТА ТИ3, ТИ4 И ТИ5 У ТЕРЕТНОМ ТЕРМИНАЛУ ЗА ИЗЛАЗ ИЗ ЗЕМЉЕ	
2/1.3.4	ПРОЈЕКАТ КОНСТРУКЦИЈЕ ОБЈЕКТА ТИ6 И ТО8 У ТЕРЕТНОМ ТЕРМИНАЛУ ЗА ИЗЛАЗ ИЗ ЗЕМЉЕ	
2/1.4	ПРОЈЕКАТ КОНСТРУКЦИЈЕ НАДСТРЕШНИЦА ТИ1, ТИ1.1, ТИ2, ТИ6, У ТЕРЕТНОМ ТЕРМИНАЛУ ЗА ИЗЛАЗ ИЗ ЗЕМЉЕ	бр. 172/21-2/1.4
2/1.4.1	ПРОЈЕКАТ КОНСТРУКЦИЈЕ "ТИ1" НАДСТРЕШНИЦЕ НАД КОНТРОЛНОМ КАБИНОМ НА УЛАЗУ У ИЗЛАЗНИ ТЕРМИНАЛ	
2/1.4.2	ПРОЈЕКАТ КОНСТРУКЦИЈЕ "ТИ1.1" НАДСТРЕШНИЦЕ НАД КОНТРОЛНОМ КАБИНОМ НА ИЗЛАЗУ ИЗ ИЗЛАЗНОГ ТЕРМИНАЛА	
2/1.4.3	ПРОЈЕКАТ КОНСТРУКЦИЈЕ "ТИ2" НАДСТРЕШНИЦЕ НАД КАМИОНСКОМ ВАГОМ У ИЗЛАЗНОМ ТЕРМИНАЛУ	

2/1.4.4	ПРОЈЕКАТ КОНСТРУКЦИЈЕ "ТИ6" НАДСТРЕШНИЦЕ СА ПЛАТФОРМОМ ЗА ИСТОВАР И КОНТРОЛУ РОБЕ, РАДНОМ КАБИНОМ И КАНАЛОМ ЗА ПРЕГЛЕД ТЕРЕТНИХ ВОЗИЛА У ИЗЛАЗНОМ ТЕРМИНАЛУ	
2/1.5	ПРОЈЕКАТ КОНСТРУКЦИЈЕ ОБЈЕКТА ТУ1.1, ТУ2, ТУ5,ТУ6 И ТО8 У ТЕРЕТНОМ ТЕРМИНАЛУ ЗА УЛАЗ У ЗЕМЉУ	бр. 172/21-2/1.5
2/1.5.1	ПРОЈЕКАТ КОНСТРУКЦИЈЕ ОБЈЕКТА ТУ1.1	
2/1.5.2	ПРОЈЕКАТ КОНСТРУКЦИЈЕ ОБЈЕКТА ТУ2	
2/1.5.3	ПРОЈЕКАТ КОНСТРУКЦИЈЕ ОБЈЕКТА ТУ5	
2/1.5.4	ПРОЈЕКАТ КОНСТРУКЦИЈЕ ОБЈЕКТА,ТУ6 И ТО8	
2/1.6	ПРОЈЕКАТ КОНСТРУКЦИЈЕ НАДСТРЕШНИЦА, ТУ1.1, ТУ2 И ТУ6 У ТЕРЕТНОМ ТЕРМИНАЛУ ЗА УЛАЗ У ЗЕМЉУ	бр. 172/21-2/1.6
2/1.6.1	ПРОЈЕКАТ КОНСТРУКЦИЈЕ "ТУ1.1" НАДСТРЕШНИЦЕ НАД КОНТРОЛНОМ КАБИНОМ НА ИЗЛАЗУ УЛАЗНОГ ТЕРМИНАЛА	
2/1.6.2	ПРОЈЕКАТ КОНСТРУКЦИЈЕ "ТУ2" НАДСТРЕШНИЦЕ НАД КАМИОНСКОМ ВАГОМ У УЛАЗНОМ ТЕРМИНАЛУ	
2/1.6.3	ПРОЈЕКАТ КОНСТРУКЦИЈЕ "ТУ6" НАДСТРЕШНИЦЕ СА ПЛАТФОРМОМ ЗА ИСТОВАР И КОНТРОЛУ РОБЕ, РАДНОМ КАБИНОМ И КАНАЛОМ ЗА ПРЕГЛЕД ТЕРЕТНИХ ВОЗИЛА У УЛАЗНОМ ТЕРМИНАЛУ	
2/1.7	ПРОЈЕКАТ КОНСТРУКЦИЈЕ ТЕМЕЉА ЗА СТУБОВЕ РЕФЛЕКТОРА И ЈАВНЕ РАСВЕТЕ	бр. 172/21-2/1.7
2/1.8	ПРОЈЕКАТ ЗАШТИТЕ КОСИНЕ НА ПОСТОЈЕЋЕМ ПРОПУСТУ НА km 0+993.08 И ПРОЛАЗА ЗА МАЛЕ ЖИВОТИЊЕ НА km 1+023.00	бр. 172/21-2/1.8
2/2.	ПРОЈЕКАТ САОБРАЋАЈНИЦА	бр. 172/21-2/2
2/2 део 1	ПРОЈЕКАТ САОБРАЋАЈНИЦА – део 1	
2/2 део 2	ПРОЈЕКАТ САОБРАЋАЈНИЦА – део 2	
2/3	ПРОЈЕКАТ КОЛОВОЗНЕ КОНСТРУКЦИЈЕ	бр. 172/21-2/3
2/4	ГРАЂЕВИНСКИ ПРОЈЕКАТ ТЕЛЕКОМУНИКАЦИОНЕ И ЕЛЕКТРОЕНЕРГЕТСКЕ КАБЛОВСКЕ КАНАЛИЗАЦИЈЕ	бр. 172/21-2/4
3.	ПРОЈЕКАТ ХИДРОТЕХНИЧКИХ ИНСТАЛАЦИЈА	
3/1	ПРОЈЕКАТ ИНТЕРНЕ МРЕЖЕ ВОДОВОДА И КАНАЛИЗАЦИЈЕ	бр. 172/21-3/1
3/2	ПРОЈЕКАТ ОБОДНОГ КАНАЛА	бр. 172/21-3/2
4.	ПРОЈЕКАТ ЕЛЕКТРОЕНЕРГЕТСКИХ ИНСТАЛАЦИЈА	бр. 172/21-4

5.	ПРОЈЕКАТ ТЕЛЕКОМУНИКАЦИОНИХ И СИГНАЛНИХ ИНСТАЛАЦИЈА	бр. Е-TIS-118/21
6.	ПРОЈЕКАТ МАШИНСКИХ ИНСТАЛАЦИЈА	бр. 172/21-6
7.	ПРОЈЕКАТ ТЕХНОЛОГИЈЕ	
7/1	ПРОЈЕКАТ МАШИНСКЕ ТЕХНОЛОГИЈЕ	бр. 172/21-7/1
7/2	ПРОЈЕКАТ ОРГАНИЗАЦИЈЕ И ТЕХНОЛОГИЈЕ ИЗВОЂЕЊА РАДОВА	бр. 172/21-7/2
7/3	МАШИНСКА ОПРЕМА ЗА ФЕКАЛНУ КАНАЛИЗАЦИЈУ	бр. 172/21-7/3
7/3.1	МАШИНСКИ ДЕО	
7/3.2	ГРАЂЕВИНСКИ ДЕО	
8.	ПРОЈЕКАТ САОБРАЋАЈА И САОБРАЋАЈНЕ СИГНАЛИЗАЦИЈЕ	
8/1	ПРОЈЕКАТ САОБРАЋАЈНЕ СИГНАЛИЗАЦИЈЕ И ОПРЕМЕ	бр. 172/21-8/1
9.	СПОЉНО УРЕЂЕЊЕ СА СИНХРОН-ПЛАНОМ ИНСТАЛАЦИЈА И ПРИКЉУЧАКА, ПЕЈЗАЖНА АРХИТЕКТУРА И ХОРТИКУЛТУРА	
9/1	ПРОЈЕКАТ ПАРТЕРНОГ УРЕЂЕЊА	бр. 172/21-9/1
9/2	ПРОЈЕКАТ ОЗЕЛЕЊАВАЊА	бр. 172/21-9/2
9/3	СИНХРОН ПЛАН	бр. 172/21-9/3
	ПЛАН ПРЕВЕНТИВНИХ МЕРА	бр. 172/21-ППМ

Главни пројектант ПЗИ:

Мирјана Суљоврујић, дипл.инж.арх

Број лиценце:

300 F660 07

Потпис:

Број техничке документације:

бр.172/21

Место и датум:

Шид, март 2022. Године

0.5. САДРЖАЈ ТЕХНИЧКЕ ДОКУМЕНТАЦИЈЕ

0.	ГЛАВНА СВЕСКА	бр. 172/21
1.	ПРОЈЕКАТ АРХИТЕКТУРЕ	
1/1	ПРОЈЕКАТ АРХИТЕКТУРЕ ОБЈЕКТА П2, П2а, ТО2, ТО8.1 И НАДСТРЕШНИЦА П1, П8, П8а И П9 У ПУТНИЧКОМ ТЕРМИНАЛУ	
1/1.1	ПРОЈЕКАТ АРХИТЕКТУРЕ ОБЈЕКТА П2, П2а И ТО2	бр. 172/21-1/1.1
1/1.2	ПРОЈЕКАТ АРХИТЕКТУРЕ ОБЈЕКТА ТО8.1 И НАДСТРЕШНИЦА П1, П8, П8а И П9	бр. 172/21-1/1.2
1/2	ПРОЈЕКАТ АРХИТЕКТУРЕ ОБЈЕКТА ТИ1, ТИ1.1, ТИ2, ТИ3, ТИ4, ТИ5, ТИ6 И ТО8 И НАДСТРЕШНИЦА ТИ1, ТИ1.1, ТИ2 И ТИ6 У ТЕРЕТНОМ ТЕРМИНАЛУ ЗА ИЗЛАЗ ИЗ ЗЕМЉЕ	
1/2.1	ПРОЈЕКАТ АРХИТЕКТУРЕ ОБЈЕКТА ТИ1 И ТИ1.1 И НАДСТРЕШНИЦА ТИ1 И ТИ1.1	бр. 172/21-1/2.1
1/2.2	ПРОЈЕКАТ АРХИТЕКТУРЕ ОБЈЕКТА ТИ2 И НАДСТРЕШНИЦЕ ТИ2	бр. 172/21-1/2.2
1/2.3	ПРОЈЕКАТ АРХИТЕКТУРЕ ОБЈЕКТА ТИ3, ТИ4 И ТИ5	бр. 172/21-1/2.3
1/2.4	ПРОЈЕКАТ АРХИТЕКТУРЕ ОБЈЕКТА ТИ6 И ТО8 И НАДСТРЕШНИЦЕ ТИ6	бр. 172/21-1/2.4
1/3	ПРОЈЕКАТ АРХИТЕКТУРЕ ОБЈЕКТА ТУ1.1, ТУ2, ТУ5, ТУ6 И ТО8 И НАДСТРЕШНИЦА ТУ1.1, ТУ2 И ТУ6 У ТЕРЕТНОМ ТЕРМИНАЛУ ЗА УЛАЗ У ЗЕМЉУ	
1/3.1	ПРОЈЕКАТ АРХИТЕКТУРЕ ОБЈЕКТА ТУ1.1 И НАДСТРЕШНИЦЕ ТУ1.1	бр. 172/21-1/3.1
1/3.2	ПРОЈЕКАТ АРХИТЕКТУРЕ ОБЈЕКТА ТУ2 И НАДСТРЕШНИЦЕ ТУ2	бр. 172/21-1/3.2
1/3.3	ПРОЈЕКАТ АРХИТЕКТУРЕ ОБЈЕКТА ТУ5	бр. 172/21-1/3.3
1/3.4	ПРОЈЕКАТ АРХИТЕКТУРЕ ОБЈЕКТА ТУ6 И ТО8 И НАДСТРЕШНИЦЕ ТУ6	бр. 172/21-1/3.4
2.	ПРОЈЕКАТ КОНСТРУКЦИЈЕ	
2/1	ПРОЈЕКАТ КОНСТРУКЦИЈЕ ОБЈЕКТА И НАДСТРЕШНИЦА	
2/1.1	ПРОЈЕКАТ КОНСТРУКЦИЈЕ ОБЈЕКТА П2, П2а, ТО2 И ТО8.1 У ПУТНИЧКОМ ТЕРМИНАЛУ	бр. 172/21-2/1.1
2/1.1.1	ПРОЈЕКАТ КОНСТРУКЦИЈЕ ОБЈЕКТА П2, П2а И ТО2	
2/1.1.2	ПРОЈЕКАТ КОНСТРУКЦИЈЕ ОБЈЕКТА ТО8.1	
2/1.2	ПРОЈЕКАТ КОНСТРУКЦИЈЕ НАДСТРЕШНИЦА П1, П8, П8а И П9 У ПУТНИЧКОМ ТЕРМИНАЛУ	бр. 172/21-2/1.2
2/1.2.1	ПРОЈЕКАТ КОНСТРУКЦИЈЕ "П1" НАДСТРЕШНИЦЕ ЗА КОНТРОЛУ АУТОБУСКОГ САОБРАЋАЈА НА ИЗЛАЗУ ИЗ ЗЕМЉЕ	
2/1.2.2	ПРОЈЕКАТ КОНСТРУКЦИЈЕ "П8" НАДСТРЕШНИЦЕ ЗА ПРЕГЛЕД АУТОБУСА НА ИЗЛАЗУ ИЗ ЗЕМЉЕ	

2/1.2.3	ПРОЈЕКАТ КОНСТРУКЦИЈЕ "П8а. и П9" НАДСТРЕШНИЦА ЗА ПРЕГЛЕД АУТОБУСА НА УЛАЗУ У ЗЕМЉУ И НАДСТРЕШНИЦА ЗА ПРИВРЕМЕНО ОДУЗЕТА ПУТНИЧКА И КОМБИ ВОЗИЛА	
2/1.3	ПРОЈЕКАТ КОНСТРУКЦИЈЕ ОБЈЕКТА ТИ1, ТИ1.1, ТИ2, ТИ3, ТИ4, ТИ5, ТИ6 И ТО8 У ТЕРЕТНОМ ТЕРМИНАЛУ ЗА ИЗЛАЗ ИЗ ЗЕМЉЕ	бр. 172/21-2/1.3
2/1.3.1	ПРОЈЕКАТ КОНСТРУКЦИЈЕ ОБЈЕКТА ТИ1 И ТИ1.1 У ТЕРЕТНОМ ТЕРМИНАЛУ ЗА ИЗЛАЗ ИЗ ЗЕМЉЕ	
2/1.3.2	ПРОЈЕКАТ КОНСТРУКЦИЈЕ ОБЈЕКТА ТИ2 У ТЕРЕТНОМ ТЕРМИНАЛУ ЗА ИЗЛАЗ ИЗ ЗЕМЉЕ	
2/1.3.3	ПРОЈЕКАТ КОНСТРУКЦИЈЕ ОБЈЕКТА ТИ3, ТИ4 И ТИ5 У ТЕРЕТНОМ ТЕРМИНАЛУ ЗА ИЗЛАЗ ИЗ ЗЕМЉЕ	
2/1.3.4	ПРОЈЕКАТ КОНСТРУКЦИЈЕ ОБЈЕКТА ТИ6 И ТО8 У ТЕРЕТНОМ ТЕРМИНАЛУ ЗА ИЗЛАЗ ИЗ ЗЕМЉЕ	
2/1.4	ПРОЈЕКАТ КОНСТРУКЦИЈЕ НАДСТРЕШНИЦА ТИ1, ТИ1.1, ТИ2, ТИ6, У ТЕРЕТНОМ ТЕРМИНАЛУ ЗА ИЗЛАЗ ИЗ ЗЕМЉЕ	бр. 172/21-2/1.4
2/1.4.1	ПРОЈЕКАТ КОНСТРУКЦИЈЕ "ТИ1" НАДСТРЕШНИЦЕ НАД КОНТРОЛНОМ КАБИНОМ НА УЛАЗУ У ИЗЛАЗНИ ТЕРМИНАЛ	
2/1.4.2	ПРОЈЕКАТ КОНСТРУКЦИЈЕ "ТИ1.1" НАДСТРЕШНИЦЕ НАД КОНТРОЛНОМ КАБИНОМ НА ИЗЛАЗУ ИЗ ИЗЛАЗНОГ ТЕРМИНАЛА	
2/1.4.3	ПРОЈЕКАТ КОНСТРУКЦИЈЕ "ТИ2" НАДСТРЕШНИЦЕ НАД КАМИОНСКОМ ВАГОМ У ИЗЛАЗНОМ ТЕРМИНАЛУ	
2/1.4.4	ПРОЈЕКАТ КОНСТРУКЦИЈЕ "ТИ6" НАДСТРЕШНИЦЕ СА ПЛАТФОРМОМ ЗА ИСТОВАР И КОНТРОЛУ РОБЕ, РАДНОМ КАБИНОМ И КАНАЛОМ ЗА ПРЕГЛЕД ТЕРЕТНИХ ВОЗИЛА У ИЗЛАЗНОМ ТЕРМИНАЛУ	
2/1.5	ПРОЈЕКАТ КОНСТРУКЦИЈЕ ОБЈЕКТА ТУ1.1, ТУ2, ТУ5,ТУ6 И ТО8 У ТЕРЕТНОМ ТЕРМИНАЛУ ЗА УЛАЗ У ЗЕМЉУ	бр. 172/21-2/1.5
2/1.5.1	ПРОЈЕКАТ КОНСТРУКЦИЈЕ ОБЈЕКТА ТУ1.1	
2/1.5.2	ПРОЈЕКАТ КОНСТРУКЦИЈЕ ОБЈЕКТА ТУ2	
2/1.5.3	ПРОЈЕКАТ КОНСТРУКЦИЈЕ ОБЈЕКТА ТУ5	
2/1.5.4	ПРОЈЕКАТ КОНСТРУКЦИЈЕ ОБЈЕКТА,ТУ6 И ТО8	
2/1.6	ПРОЈЕКАТ КОНСТРУКЦИЈЕ НАДСТРЕШНИЦА, ТУ1.1, ТУ2 И ТУ6 У ТЕРЕТНОМ ТЕРМИНАЛУ ЗА УЛАЗ У ЗЕМЉУ	бр. 172/21-2/1.6
2/1.6.1	ПРОЈЕКАТ КОНСТРУКЦИЈЕ "ТУ1.1" НАДСТРЕШНИЦЕ НАД КОНТРОЛНОМ КАБИНОМ НА ИЗЛАЗУ УЛАЗНОГ ТЕРМИНАЛА	
2/1.6.2	ПРОЈЕКАТ КОНСТРУКЦИЈЕ "ТУ2" НАДСТРЕШНИЦЕ НАД КАМИОНСКОМ ВАГОМ У УЛАЗНОМ ТЕРМИНАЛУ	

2/1.6.3	ПРОЈЕКАТ КОНСТРУКЦИЈЕ "ТУ6" НАДСТРЕШНИЦЕ СА ПЛАТФОРМОМ ЗА ИСТОВАР И КОНТРОЛУ РОБЕ, РАДНОМ КАБИНОМ И КАНАЛОМ ЗА ПРЕГЛЕД ТЕРЕТНИХ ВОЗИЛА У УЛАЗНОМ ТЕРМИНАЛУ	
2/1.7	ПРОЈЕКАТ КОНСТРУКЦИЈЕ ТЕМЕЉА ЗА СТУБОВЕ РЕФЛЕКТОРА И ЈАВНЕ РАСВЕТЕ	бр. 172/21-2/1.7
2/1.8	ПРОЈЕКАТ ЗАШТИТЕ КОСИНЕ НА ПОСТОЈЕЋЕМ ПРОПУСТУ НА km 0+993.08 И ПРОЛАЗА ЗА МАЛЕ ЖИВОТИЊЕ НА km 1+023.00	бр. 172/21-2/1.8
2/2.	ПРОЈЕКАТ САОБРАЋАЈНИЦА	бр. 172/21-2/2
2/2 део 1	ПРОЈЕКАТ САОБРАЋАЈНИЦА – део 1	
2/2 део 2	ПРОЈЕКАТ САОБРАЋАЈНИЦА – део 2	
2/3	ПРОЈЕКАТ КОЛОВОЗНЕ КОНСТРУКЦИЈЕ	бр. 172/21-2/3
2/4	ГРАЂЕВИНСКИ ПРОЈЕКАТ ТЕЛЕКОМУНИКАЦИОНЕ И ЕЛЕКТРОЕНЕРГЕТСКЕ КАБЛОВСКЕ КАНАЛИЗАЦИЈЕ	бр. 172/21-2/4
3.	ПРОЈЕКАТ ХИДРОТЕХНИЧКИХ ИНСТАЛАЦИЈА	
3/1	ПРОЈЕКАТ ИНТЕРНЕ МРЕЖЕ ВОДОВОДА И КАНАЛИЗАЦИЈЕ	бр. 172/21-3/1
3/2	ПРОЈЕКАТ ОБОДНОГ КАНАЛА	бр. 172/21-3/2
4.	ПРОЈЕКАТ ЕЛЕКТРОЕНЕРГЕТСКИХ ИНСТАЛАЦИЈА	бр. 172/21-4
5.	ПРОЈЕКАТ ТЕЛЕКОМУНИКАЦИОНИХ И СИГНАЛНИХ ИНСТАЛАЦИЈА	бр. Е-TIS-118/21
6.	ПРОЈЕКАТ МАШИНСКИХ ИНСТАЛАЦИЈА	бр. 172/21-6
7.	ПРОЈЕКАТ ТЕХНОЛОГИЈЕ	
7/1	ПРОЈЕКАТ МАШИНСКЕ ТЕХНОЛОГИЈЕ	бр. 172/21-7/1
7/2	ПРОЈЕКАТ ОРГАНИЗАЦИЈЕ И ТЕХНОЛОГИЈЕ ИЗВОЂЕЊА РАДОВА	бр. 172/21-7/2
7/3	МАШИНСКА ОПРЕМА ЗА ФЕКАЛНУ КАНАЛИЗАЦИЈУ	бр. 172/21-7/3
7/3.1	МАШИНСКИ ДЕО	
7/3.2	ГРАЂЕВИНСКИ ДЕО	
8.	ПРОЈЕКАТ САОБРАЋАЈА И САОБРАЋАЈНЕ СИГНАЛИЗАЦИЈЕ	
8/1	ПРОЈЕКАТ САОБРАЋАЈНЕ СИГНАЛИЗАЦИЈЕ И ОПРЕМЕ	бр. 172/21-8/1
9.	СПОЉНО УРЕЂЕЊЕ СА СИНХРОН-ПЛАНОМ ИНСТАЛАЦИЈА И ПРИКЉУЧАКА, ПЕЈЗАЖНА АРХИТЕКТУРА И ХОРТИКУЛТУРА	

9/1	ПРОЈЕКАТ ПАРТЕРНОГ УРЕЂЕЊА	бр. 172/21-9/1
9/2	ПРОЈЕКАТ ОЗЕЛЕЊАВАЊА	бр. 172/21-9/2
9/3	СИНХРОН ПЛАН	бр. 172/21-9/3
	ПЛАН ПРЕВЕНТИВНИХ МЕРА	бр. 172/21-ППМ

0.6. ПОДАЦИ О ПРОЈЕКТАНТИМА

ПОДАЦИ О ПРОЈЕКТАНТИМА

0 ГЛАВНА СВЕСКА:

Пројектант: „Шидпројект“ доо, ул. Кнеза Милоша 2, Шид
Главни пројектант : Мирјана Суљоврујић, дипл.инж.арх.
Број лиценце: 300 Ф660 07
Потпис:



1/1.1 ПРОЈЕКАТ АРХИТЕКТУРЕ ОБЈЕКТА П2, П2а И ТО2:

Пројектант: „Шидпројект“ доо, ул. Кнеза Милоша 2, Шид
Одговорни пројектант: Сања Спасојевић, дипл.инж.арх.
Број лиценце: 300 1700 03
Потпис:



1/1.2 ПРОЈЕКАТ АРХИТЕКТУРЕ ОБЈЕКТА ТО8.1 И НАДСТРЕШНИЦА П1, П8, П8а И П9:

Пројектант: „Шидпројект“ доо, ул. Кнеза Милоша 2, Шид
Одговорни пројектант: Мирјана Суљоврујић, дипл.инж.арх.
Број лиценце: 300 Ф660 07
Потпис:



1/2.1 ПРОЈЕКАТ АРХИТЕКТУРЕ ОБЈЕКТА ТИ1 И ТИ1.1 И НАДСТРЕШНИЦА ТИ1 И ТИ1.1:

Пројектант: „Шидпројект“ доо, ул. Кнеза Милоша 2, Шид
Одговорни пројектант: Мирјана Суљоврујић, дипл.инж.арх.
Број лиценце: 300 Ф660 07
Потпис:



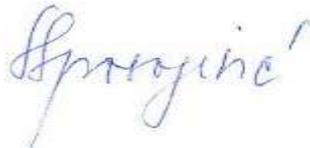
1/2.2 ПРОЈЕКАТ АРХИТЕКТУРЕ ОБЈЕКТА ТИ2 И НАДСТРЕШНИЦЕ ТИ2:

Пројектант: „Шидпројект“ доо, ул. Кнеза Милоша 2, Шид
Одговорни пројектант: Мирјана Суљоврујић, дипл.инж.арх.
Број лиценце: 300 Ф660 07
Потпис:



1/2.3 ПРОЈЕКАТ АРХИТЕКТУРЕ ОБЈЕКТА ТИ3, ТИ4 И ТИ5:

Одговорни пројектант: Сања Спасојевић, дипл.инж.арх.
Број лиценце: 300 1700 03
Потпис:



1/2.4 ПРОЈЕКАТ АРХИТЕКТУРЕ ОБЈЕКТА ТИ6 И ТО8 И НАДСТРЕШНИЦЕ ТИ6:

Пројектант: „Шидпројект“ доо, ул. Кнеза Милоша 2, Шид
Одговорни пројектант: Мирјана Суљоврујић, дипл.инж.арх.
Број лиценце: 300 Ф660 07
Потпис:



1/3.1 ПРОЈЕКАТ АРХИТЕКТУРЕ ОБЈЕКТА ТУ1.1 И НАДСТРЕШНИЦЕ ТУ1.1:

Пројектант: „Шидпројект“ доо, ул. Кнеза Милоша 2, Шид
Одговорни пројектант: Мирјана Суљоврујић, дипл.инж.арх.
Број лиценце: 300 Ф660 07
Потпис:



1/3.2 ПРОЈЕКАТ АРХИТЕКТУРЕ ОБЈЕКТА ТУ2 И НАДСТРЕШНИЦЕ ТУ2:

Пројектант: „Шидпројект“ доо, ул. Кнеза Милоша 2, Шид
Одговорни пројектант: Мирјана Суљоврујић, дипл.инж.арх.
Број лиценце: 300 Ф660 07
Потпис:



1/3.3 ПРОЈЕКАТ АРХИТЕКТУРЕ ОБЈЕКТА ТУ5:

Одговорни пројектант: Сања Спасојевић, дипл.инж.арх.
Број лиценце: 300 1700 03
Потпис:



1/3.4 ПРОЈЕКАТ АРХИТЕКТУРЕ ОБЈЕКТА ТУ6 И ТО8 И НАДСТРЕШНИЦЕ ТУ6:

Пројектант: „Шидпројект“ доо, ул. Кнеза Милоша 2, Шид
Одговорни пројектант: Мирјана Суљоврујић, дипл.инж.арх.
Број лиценце: 300 Ф660 07
Потпис:



2/1.1 ПРОЈЕКАТ КОНСТРУКЦИЈЕ ОБЈЕКТА П2, П2а,ТО2 И ТО8.1 У ПУТНИЧКОМ ТЕРМИНАЛУ:

Пројектант: „Шидпројект“ доо, ул. Кнеза Милоша 2, Шид
Одговорни пројектант: Соња Ђуђар Катић, дипл.граф.инж.
Број лиценце: 310 Д305 06
Потпис:



2/1.2 ПРОЈЕКАТ КОНСТРУКЦИЈЕ НАДСТРЕШНИЦА П1, П8, П8а И П9 У ПУТНИЧКОМ ТЕРМИНАЛУ:

Пројектант: „Шидпројект“ доо, ул. Кнеза Милоша 2, Шид
Одговорни пројектант: Соња Ђуђар Катић, дипл.граф.инж.
Број лиценце: 310 Д305 06
Потпис:



2/1.3 ПРОЈЕКАТ КОНСТРУКЦИЈЕ ОБЈЕКТА ТИ1, ТИ1.1, ТИ2, ТИ3, ТИ4, ТИ5, ТИ6 И ТО8 У ТЕРЕТНОМ ТЕРМИНАЛУ ЗА ИЗЛАЗ ИЗ ЗЕМЉЕ:

Пројектант: „Шидпројект“ доо, ул. Кнеза Милоша 2, Шид
Одговорни пројектант: Соња Ђуђар Катић, дипл.грађ.инж.
Број лиценце: 310 Д305 06
Потпис:

Sanitarkatic'

2/1.4 ПРОЈЕКАТ КОНСТРУКЦИЈЕ НАДСТРЕШНИЦА ТИ1, ТИ1.1, ТИ2, ТИ6, У ТЕРЕТНОМ ТЕРМИНАЛУ ЗА ИЗЛАЗ ИЗ ЗЕМЉЕ:

Пројектант: „Шидпројект“ доо, ул. Кнеза Милоша 2, Шид
Одговорни пројектант: Младен Миловановић, дипл.грађ.инж.
Број лиценце: 341 И159 21
Потпис:

Milovanovic'

2/1.5 ПРОЈЕКАТ КОНСТРУКЦИЈЕ ОБЈЕКТА ТУ1.1, ТУ2, ТУ5, ТУ6 И ТО8 У ТЕРЕТНОМ ТЕРМИНАЛУ ЗА УЛАЗ У ЗЕМЉУ:

Пројектант: „Шидпројект“ доо, ул. Кнеза Милоша 2, Шид
Одговорни пројектант: Соња Ђуђар Катић, дипл.грађ.инж.
Број лиценце: 310 Д305 06
Потпис:

Sanitarkatic'

2/1.6 ПРОЈЕКАТ КОНСТРУКЦИЈЕ НАДСТРЕШНИЦА, ТУ1.1, ТУ2 И ТУ6 У ТЕРЕТНОМ ТЕРМИНАЛУ ЗА УЛАЗ У ЗЕМЉУ:

Пројектант: „Шидпројект“ доо, ул. Кнеза Милоша 2, Шид
Одговорни пројектант: Младен Миловановић, дипл.грађ.инж.
Број лиценце: 341 И159 21
Потпис:

Milovanovic'

2/1.7 ПРОЈЕКАТ КОНСТРУКЦИЈЕ ТЕМЕЉА ЗА СТУБОВЕ РЕФЛЕКТОРА И ЈАВНЕ РАСВЕТЕ:

Пројектант: „Шидпројект“ доо, ул. Кнеза Милоша 2, Шид
Одговорни пројектант: Соња Ђуђар Катић, дипл.грађ.инж.
Број лиценце: 310 Д305 06
Потпис:

Sanitarkatic'

2/1.8 ПРОЈЕКАТ ЗАШТИТЕ КОСИНЕ НА ПОСТОЈЕЋЕМ ПРОПУСТУ НА km 0+993.08 И ПРОЛАЗА ЗА МАЛЕ ЖИВОТИЊЕ НА km 1+023.00:

Пројектант: „Шидпројект“ доо, ул. Кнеза Милоша 2, Шид
Одговорни пројектант: Младен Миловановић, дипл.грађ.инж.
Број лиценце: 341 И159 21
Потпис:



2/3 ПРОЈЕКАТ САОБРАЋАЈНИЦА - ПРОЈЕКАТ КОЛОВОЗНЕ КОНСТРУКЦИЈЕ:

Пројектант: „Шидпројект“ доо, ул. Кнеза Милоша 2, Шид
Одговорни пројектант: Никола Логарушић, дипл.грађ.инж.
Број лиценце: 315 И00678 19
Потпис:




2/4 ПРОЈЕКАТ САОБРАЋАЈНИЦА - ГРАЂЕВИНСКИ ПРОЈЕКАТ ТЕЛЕКОМУНИКАЦИОНЕ И ЕЛЕКТРОЕНЕРГЕТСКЕ КАБЛОВСКЕ КАНАЛИЗАЦИЈЕ:

Пројектант: „Шидпројект“ доо, ул. Кнеза Милоша 2, Шид
Одговорни пројектант: Никола Логарушић, дипл.грађ.инж.
Број лиценце: 315 И00678 19
Потпис:




3/1 ПРОЈЕКАТ ХИДРОТЕХНИЧКИХ ИНСТАЛАЦИЈА – ПРОЈЕКАТ ИНТЕРНЕ МРЕЖЕ ВОДОВОДА И КАНАЛИЗАЦИЈЕ:

Пројектант: „Шидпројект“ доо, ул. Кнеза Милоша 2, Шид
Одговорни пројектант: Душанка Јошић, дипл.грађ.инж.
Број лиценце: 314 2142 03
Потпис:



**3/2 ПРОЈЕКАТ ХИДРОТЕХНИЧКИХ ИНСТАЛАЦИЈА – ПРОЈЕКАТ
ОБОДНОГ КАНАЛА:**

Пројектант: „Шидпројект“ доо, ул. Кнеза Милоша 2, Шид
Одговорни пројектант: Душанка Јошић, дипл.грађ.инж.
Број лиценце: 314 2142 03
Потпис:



4 ПРОЈЕКАТ ЕЛЕКТРОЕНЕРГЕТСКИХ ИНСТАЛАЦИЈА:

Пројектант: „Шидпројект“ доо, ул. Кнеза Милоша 2, Шид
Одговорни пројектант: Бојан Пршић, дипл.инж.ел.
Број лиценце: 350 А321 04
Потпис:



5. ПРОЈЕКАТ ТЕЛЕКОМУНИКАЦИОНИХ И СИГНАЛНИХ ИНСТАЛАЦИЈА:

Пројектант: „Нео инжењеринг“, Веселина Маслеше 84,
Нови Сад
Одговорни пројектант: Драган Васић, дипл.инж.ел.
Број лиценце: 353 А106 04
Потпис:




6 ПРОЈЕКАТ МАШИНСКИХ ИНСТАЛАЦИЈА:

Пројектант: „Шидпројект“ доо, ул. Кнеза Милоша 2, Шид
Одговорни пројектант: Миодраг Лазивић, дипл.инж.маш.
Број лиценце: 330 К539 11
Потпис:



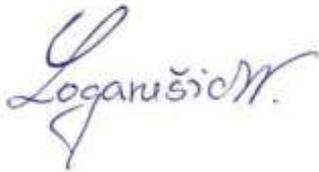
7/1 ПРОЈЕКАТ ТЕХНОЛОГИЈЕ – ПРОЈЕКАТ МАШИНСКЕ ТЕХНОЛОГИЈЕ:

Пројектант: „Шидпројект“ доо, ул. Кнеза Милоша 2, Шид
Одговорни пројектант: Предраг Мишковић, дипл.инж.маш.
Број лиценце: 330 1573 03
Потпис:




7/2 ПРОЈЕКАТ ТЕХНОЛОГИЈЕ – ПРОЈЕКАТ ОРГАНИЗАЦИЈЕ И ТЕХНОЛОГИЈЕ ИЗВОЂЕЊА РАДОВА:

Пројектант: „Шидпројект“ доо, ул. Кнеза Милоша 2, Шид
Одговорни пројектант: Никола Логарушић, дипл.грађ.инж.
Број лиценце: 315 И00678 19
Потпис:



7/3 ПРОЈЕКАТ ТЕХНОЛОГИЈЕ – МАШИНСКА ОПРЕМА ЗА ФЕКАЛНУ КАНАЛИЗАЦИЈУ:

Пројектант: „Шидпројект“ доо, ул. Кнеза Милоша 2, Шид
Одговорни пројектант: Предраг Мишковић, дипл.инж.маш.
Број лиценце: 330 1573 03
Потпис:



Одговорни пројектант: Соња Ђуђар Катић, дипл.грађ.инж.
Број лиценце: 310 Д305 06
Потпис:



**8/1 ПРОЈЕКАТ САОБРАЋАЈА И САОБРАЋАЈНЕ СИГНАЛИЗАЦИЈЕ -
ПРОЈЕКАТ САОБРАЋАЈНЕ СИГНАЛИЗАЦИЈЕ И ОПРЕМЕ:**

Пројектант: „Шидпројект“ доо, ул. Кнеза Милоша 2, Шид
Одговорни пројектант: Татијана Јаношевић, дипл.инж.саоб.
Број лиценце: 370 А580 04
Потпис:



**9/1 СПОЉНО УРЕЂЕЊЕ СА СИНХРОН-ПЛАНОМ ИНСТАЛАЦИЈА И
ПРИКЉУЧАКА, ПЕЈЗАЖНА АРХИТЕКТУРА И ХОРТИКУЛТУРА -
ПРОЈЕКАТ ПАРТЕРНОГ УРЕЂЕЊА:**

Пројектант: „Шидпројект“ доо, ул. Кнеза Милоша 2, Шид
Одговорни пројектант: Мирјана Суљоврујић, дипл.инж.арх.
Број лиценце: 300 Ф660 07
Потпис:



**9/2 СПОЉНО УРЕЂЕЊЕ СА СИНХРОН-ПЛАНОМ ИНСТАЛАЦИЈА И
ПРИКЉУЧАКА, ПЕЈЗАЖНА АРХИТЕКТУРА И ХОРТИКУЛТУРА –
ПРОЈЕКАТ ОЗЕЛЕЊАВАЊА:**

Пројектант: „Шидпројект“ доо, ул. Кнеза Милоша 2, Шид
Одговорни пројектант: Ана Вуколић, дипл.пејз.арх.
Број лиценце: 373 Р779 18
Потпис:



**9/3 СПОЉНО УРЕЂЕЊЕ СА СИНХРОН-ПЛАНОМ ИНСТАЛАЦИЈА И
ПРИКЉУЧАКА, ПЕЈЗАЖНА АРХИТЕКТУРА И ХОРТИКУЛТУРА - СИНХРОН
ПЛАН:**

Пројектант: „Шидпројект“ доо, ул. Кнеза Милоша 2, Шид
Одговорни пројектант: Миодраг Лазивић, дипл.инж.маш.
Број лиценце: 330 К539 11
Потпис:



ПЛАН ПРЕВЕНТИВНИХ МЕРА

Пројектант:

„Шидпројект“ доо, ул. Кнеза Милоша 2, Шид

Одговорни пројектант:

Миодраг Лазич, дипл.инж.маш.

Број лиценце:

330 K539 11

Број уверења:

152-02-00094/2012-01

Потпис:



07. ОПШТИ ПОДАЦИ О ОБЈЕКТУ И ЛОКАЦИЈИ

тип објекта:	гранични прелаз		
врста радова:	нова градња и реконструкција		
категорија објекта:	Г / В / Б		
класификација појединих делова објекта:	учешће у укупној површини објекта (%):		
	класификациона ознака: 211111, 211112, 211201, 211202, 124170, 127420, 122011		
	Г	12%	211111 - Аутопутеви - Путеви који су изграђени и намењени искључиво за саобраћај моторних возила, имају најмање четири саобраћајне траке тј. по две за сваки смер возње, физички одвојене (ширине најмање 3,25 m) и по једну траку за заустављање возила у нужди, без укрштања са попречним путевима и пругом у истом нивоу.
	Г		211112 - Све потребне инсталације (расвета, сигнализација) које омогућавају сигурно одвијање саобраћаја и паркирање.
	Г	65%	211201 - Остали путеви и улице - Улице и путеви унутар градова и осталих насеља, сеоски и шумски путеви и путеви на којима се одвија саобраћај моторних возила, укључујући раскрснице, обилазнице и кружне токове, отворена паркиралишта, пешачке стазе и зоне, тргови, бицикличке и јахачке стазе
	Г		211202 - Све потребне инсталације (расвета, сигнализација) које омогућавају сигурно одвијање саобраћаја и паркирање.
	В	23%	124170 - Зграде за комуникације, станице, терминали и сличне зграде - Остале зграде за саобраћај и комуникације: контролне кабине, вагарске кућице
	Б		127420 - Остале зграде, другде не класифико-ване: надстрешнице, јавни тоалети
Б	122011 - Пословне зграде - Зграде које се употребљавају у пословне сврхе за административне и управне сврхе: УЦ		
назив просторног односно урбанистичког плана:	Урбанистички пројекат за реконструкцију и проширење граничног прелаза „Хоргош“, општина Кањижа Потврда МГСИ, Сектор за просторно планирање и урбанизам број: 350-01-01239/2020-11 од 22.04.2020. године		
место:	Хоргош, Кањижа		
број катастарске парцеле/списак катастарских парцела и катастарска општина:	3465/5, 3461/2, 3462, 3459/3, 3459/4, 3446/1, 3437/1, 3438/1, 3439/1, 3453, 3452, 3451/1, 3450/1, 3449/1, 3448/1, 3447/1, 3430/7, 3403/1, 3402, 3401, 3383/2, 3344/2, 3344/4, 3344/3, 3343/2, 3342/2, 3342/1, 3956/3, 3923/2, 3925/1, 3926/1, 3931/1, 3932/1, 3934/2, 3956/1, 3936/2, 3937/3, 3339/4, 4426/3, 4426/6, 4426/8, 4426/4, 4420/4, 4421/4, 4425/3, 4425/1, 4424/3, 4424/5, 4423/1, 4424/1, 4424/4, 4425/5, 4425/4, 16788/3, 3937/1, 3936/1, 3936/4, 3379/3, 3933, 3934/4, 3929/3, 3930, 3928, 3926/2,		

	3927/2, 3927/1, 3923/3, 3923/5, 3923/1, 3914, 3411/1, 3375/2, 3375/3, 3349/2, 3349/4, 3379/1, 3376/7, 3376/4, 3420/2, 3915, 3916/1, 3421, 3376/6, 3376/5, 3378/1, 3391/3, 3391/4, 3409/4, 3409/2, 3409/6, 3409/1, 3408/2, 3420/3, 3422, 3433, 3434/1, 3459/2, 3463/4, 3434/4, 3411/2, 3430/3, 3434/2, 3448/3, 3379/2, 3410/3, 3410/1, 3410/2, 3404/2, 3403/2, 4458/3, 4421/1, 4312/2, 16788/2, 3925/3, 3924/1, 3916/2, 3956/2, 3424, 3423, 3430/2, 3434/5, 3456 - све К.О. Хоргош
број катастарске парцеле/ списак катастарских парцела и катастарска општина преко којих прелазе прикључци за инфраструктуру:	<p>Водовод и канализација: 3379/1, 3434/2, 3459/3, 3461/2, 3462, 3459/4, 3411/1, 3434/4, 3430/3, 3411/2, 3408/2, 3420/3, 3409/1, 3409/2, 3409/6, 3409/4, 3391/3, 3378/1, 3376/4, 3923/1, 3914, 3915, 3420/2, 3421, 3422, 3452, 3403/2, 3404/2, 3410/2, 3410/1, Нови шахтови: 3409/2, 3409/1, 3379/1, 3411/1, 3461/2, Постојећи прикључци за водовод и фекалну канализацију: 3411/1, Нови изливи кишне канализације у ободни канал: 3379/1, 3914, 3422, 3411/1, Постојећи и реконструисани су на истим парцелама: 3411/1, 3461/2 - све К.О. Хоргош</p> <p>Ободни канали: Канал 1 – постојеће стање: 4425/1, 4132/2, 4425/5, 4424/5, 4424/4, 16788/2, 3379/3, 3933, 3927/1, 3927/2, 3928. Канал 1 – пројектовано стање: 4424/1, 16788/2, 3937/1. Канал 2 – постојеће стање: 3923/3, 3956/3, 3375/3, 3375/2, 3376/4, 3411/1, 3434/2, 3459/3, 3462, 3461/2, 3465/5. Канал 2 – пројектовано стање: 3928, 3926/2, 3925/3, 3924/1, 3923/5, 3411/1, 3923/1, 3914, 3915, 3916/1, 3956/2, 3421, 3424, 3422, 3423, 3461/2. Канали 3 и 4 – постојеће стање: 3461/2, 3459/4, 3434/2, 3779/1, 3452, 3349/4, 3344/4, 3344/3, 3956/3, 3343/2, 3342/2, 3923/3, 3925/1, 3926/1, 3931/1, 3932/1. Канал 3 – пројектовано стање: 3461/2, 3459/4, 3434/2, 3439/1, 3379/1, 3452, 3447/1, 3456, 3430/7, 3403/1, 3400/1. Канал 4 – пројектовано стање: 3379/1, 3344/4, 3344/3. Све парцеле постојећих и пројектованих канала су са К.О. Хоргош.</p>
број катастарске парцеле/ списак катастарских парцела и катастарска општина на којој се налази прикључак на јавну саобраћајницу:	3434/1, 3434/4, веза са граничним прелазом Хоргош 2.
ПРИКЉУЧЦИ НА ИНФРАСТРУКТУРУ:	
ВОДОВОД	<p>Постојећи прикључак. $q=10$ l/s, водомерни шахт на к.п. 3411/1, КО Хоргош.</p> <p>До водомерног шахта је предвиђена изградња још једног крака градске водоводне мреже по посебној техничкој документацији за коју је надлежна Општина Кањижа. На тај</p>

	пројекат је добијена грађевинска дозвола 351-781/2021-03 од 25.11.2021.
кишна канализација	Нема прикључка на градску инфраструктуру.
фекална канализација	Постојећи прикључак. $q=6.8$ l/s, на к.п.3411/1, КО Хоргош.
телекомуникационе инсталације	Постојећи прикључак.
електроенергетске инсталације	Постојећи прикључак.
јавно осветљење	Постојећи
Друга инфраструктура	
прикључак на (инсталација, мрежа)	

ЛОКАЦИЈСКИ УСЛОВИ:

Локацијски услови:	Локацијски услови за фазну изградњу и реконструкцију граничног прелаза Хоргош	број: ROP-MSGI-14362-LOC-1/2020 Заводни број:350-02-00231/2020-14 датум:18.8.2020.
--------------------	--	--

ГРАЂЕВИНСКА ДОЗВОЛА:

Грађевинска дозвола:	Решење о грађевинској дозволи за извођење радова на изградњи и реконструкцији граничног прелаза Хоргош, издато од Република Србија, МИНИСТАРСТВО ГРАЂЕВИНАРСТВА, САОБРАЋАЈА И ИНФРАСТРУКТУРЕ	број: ROP-MSGI-14362-CPI-6/2022 Заводни број: 351-02-00766/2022-07 датум: 11.03.2022. године.
----------------------	---	---

САГЛАСНОСТИ:

Издате сагласности:		
---------------------	--	--

ОСНОВНИ ПОДАЦИ О ОБЈЕКТУ И ЛОКАЦИЈИ

димензије објекта:	укупна површина саобраћајница:	112 342,97 m ²
	укупна површина пешачких стаза:	7.184,52 m ²
	број паркинг места:	
	путничка возила	ново+постојеће 12+100
	аутобуси	ново 10, 2 x по 4 ПМ +2 x 1 канал за преглед + 8 постојећих
	камиони	ново+постојеће 199 + 30
	земљиште под објектима:	6 200,00 m ²
	земљиште под зеленом површином:	69.000,00 m ²

друге карактеристике објекта:	Постојећи комплекс граничног прелаза Хоргош, острвског типа I категорије, на аутопуту Е-75 Суботица - Београд, са оперативним терминалима путничког (аутомобилског и аутобуског) и теретног (камионског) саобраћаја за излаз из земље и улаз у земљу, у којима се планира функционално-технолошко и архитектонско-грађевинско проширење припадајућих капацитета саобраћајних површина (коловозне траке, паркинг простори), конструкција високоградње (објекти, надстрешнице) и инфраструктурних садржаја, сталног карактера, са могућношћу фазне изградње.
предрачунска вредност објекта :	1.521.346.536,03 дин без пдв

1. ПОСТОЈЕЋЕ СТАЊЕ - ПОДАЦИ О КОМПЛЕКСУ И ОБЈЕКТИМА

БИЛАНСИ ПОВРШИНА ПОД ОБЈЕКТИМА И ОСТАЛИХ ПОВРШИНА У КОМПЛЕКСУ

ПГД	Реконструкција и проширење Граничног прелаза "Хоргош"		УКУПНО m ²		
	ПРЕГЛЕД ПОВРШИНА ОБЈЕКТА ВИСОКОГРАДЊЕ У КОМПЛЕКСУ		објекти, кабине, надстрешнице, платф.		
Ознака	ТЕХНОЛОШКО-ФУНКЦИОНАЛНА ЗОНА ГРАНИЧНОГ ПРЕЛАЗА		брuto	нето	под објектом
П	ПУТНИЧКО-ЦАРИНСКИ ТЕРМИНАЛ	ДЕМОНТАЖА/РУШЕЊЕ	88,20	72,80	248,60
		ЗАДРЖАВА СЕ	2.515,75	2.004,80	4.327,30
ТИ	РОБНО-ЦАРИНСКИ ТЕРМИНАЛ - ИЗЛАЗ ИЗ ЗЕМЉЕ	ДЕМОНТАЖА/РУШЕЊЕ	6,30	5,20	
		ЗАДРЖАВА СЕ			
ТУ	РОБНО-ЦАРИНСКИ ТЕРМИНАЛ - УЛАЗ У ЗЕМЉУ	ДЕМОНТАЖА/РУШЕЊЕ	79,45	55,00	891,45
		ЗАДРЖАВА СЕ	2.843,90	2.417,45	2.824,25
ТО	ТЕХНИЧКИ ОБЈЕКТИ И САДРЖАЈИ	ДЕМОНТАЖА/РУШЕЊЕ	77,00		77,00
		ЗАДРЖАВА СЕ	272,30	226,10	272,30
УКУПНО			5.882,90	4.781,35	8.640,90
ПРЕГЛЕД ПОВРШИНА У КОМПЛЕКСУ			/m ²		
ПОВРШИНА КОМПЛЕКСА			337.150,92		
ПОВРШИНА ЗЕЛЕНИЛА			83.752,80		
УКУПНО БРГП ОБЈЕКТА			5.882,90		
УКУПНО ПОД ОБЈЕКТИМА			8.640,90		
БРОЈ ПАРКИНГ МЕСТА У КОМПЛЕКСУ		УКИДА СЕ	ЗАДРЖАВА СЕ	УКУПНО	
ТИП ПАРКИНГ МЕСТА	СЛУЖБЕНА ВОЗИЛА		52	52	
	ПУТНИЧКА ВОЗИЛА		59	59	
	АУТОБУСИ	15		15	
	ТЕРЕТНА ВОЗИЛА	28	20	48	
УКУПНО		43	131	174	

2. ПЛАНИРАНО РЕШЕЊЕ - ПОДАЦИ О КОМПЛЕКСУ И ОБЈЕКТИМА

БИЛАНСИ ПОВРШИНА ПОД ОБЈЕКТИМА И ОСТАЛИХ ПОВРШИНА У КОМПЛЕКСУ

ПГД	Реконструкција и проширење Граничног прелаза "Хоргош"	УКУПНО м²			
Ознака	ТЕХНОЛОШКО-ФУНКЦИОНАЛНА ЗОНА ГРАНИЧНОГ ПРЕЛАЗА	брutto	нето	под објектом	
П	ПУТНИЧКО-ЦАРИНСКИ ТЕРМИНАЛ	ПЛАНИРАНО ПОСТОЈЕЋЕ	166,80 2.515,75	128,70 2.004,78	1.930,30 4.327,30
ТИ	РОБНО-ЦАРИНСКИ ТЕРМИНАЛ - ИЗЛАЗ ИЗ ЗЕМЉЕ	ПЛАНИРАНО ПОСТОЈЕЋЕ	434,65	338,65	1.384,00
ТУ	РОБНО-ЦАРИНСКИ ТЕРМИНАЛ - УЛАЗ У ЗЕМЉУ	ПЛАНИРАНО ПОСТОЈЕЋЕ	96,25 2.843,90	64,95 2.417,45	980,90 2.824,25
ТО	ТЕХНИЧКИ ОБЈЕКТИ И САДРЖАЈИ	ПЛАНИРАНО ПОСТОЈЕЋЕ	18,30 272,30	11,45 226,10	157,90 272,30
	УКУПНО		6.347,95	5.192,08	11.876,95
	ПРЕГЛЕД УРБАНИСТИЧКИХ ПАРАМЕТАРА КОМПЛЕКСА	м²			
	ПОВРШИНА КОМПЛЕКСА		337.150,92	према Локац.условима	337150,92
	ПОВРШИНА ЗЕЛЕНИЛА		184.888,33	према Локац.условима	>37388,23
	процент зелених површина		54,84	према Локац.условима	>11,09
	УКУПНО БРГП ОБЈЕКТА		6.347,95	према Локац.условима	<16502,24
	индекс изграђености		0,02	према Локац.условима	<0,05
	УКУПНО ПОД ОБЈЕКТИМА		11.876,95	према Локац.условима	<11904
	индекс заузетости		3,52	према Локац.условима	<3.53%
	БРОЈ ПАРКИНГ МЕСТА У КОМПЛЕКСУ	ПОСТОЈЕЋА	ПЛАНИРАНО	УКУПНО	
ТИП ПАРКИНГ МЕСТА	СЛУЖБЕНА ВОЗИЛА	52		52	према Локац.условима >44
	ПУТНИЧКА ВОЗИЛА	59		59	према Локац.условима >42
	АУТОБУСИ		8+2	10	
	ТЕРЕТНА ВОЗИЛА	20	199	219	према Локац.условима 219
	УКУПНО	131	209	340	према Локац.условима >305

ПОДАЦИ О СЛУЖБЕНИМ И ПРАТЕЋИМ ОБЈЕКТИМА У ТЕХНИЛОШКО-ФУНКЦИОНАЛНИМ ЗОНАМА

ПД	Реконструкција и проширење "Хоргош" ПРЕГЛЕД ПОВРШИНА ОБЈЕКТА ВИСОКОГРАДЊЕ ТЕХНОЛОШКО-ФУНКЦИОНАЛНА ЗОНА ГРАНИЧНОГ ПРЕЛАЗА	врста пазова	сврхос	ПЛАНИРАНО ИЗГРАДЊА м ²		ПОСТОЈЕЋЕ ЗАДРЖАВА СЕ	
				бруто	нето	бруто	нето
П	ПУТНИЧКО-ЦАРИНСКИ ТЕРМИНАЛ			166,80	128,70	1.930,30	2.004,78
П1	Надстрешница, излаз из земље	З	И			476,55	974,60
П1а	Надстрешница, улаз у земљу	З	И				1.601,15
П2	Контролна кабина, излаз из земље - 4 комада	М	П+О	71,00	55,20		
П2а	Контролне кабине, улаз у земљу - 6 комада	М	П+О	95,80	73,50		
П3-П4	Контролни објект (МУП, УЦ) и гаража за преглед путничких возила	З	П+Пк			1.405,20	641,00
П5	Контролни објект путничког (аутобуског) саобраћаја, излаз из земље	З	П+О			288,00	226,21
П5а	Контролни објект путничког (аутобуског) саобраћаја, улаз у земљу	З	П+О			473,55	378,85
П6	Објект пратећих садржаја (банка, пошта, АМС)	З	П+О			272,10	213,57
П7	Јавни тоалет, излаз из земље	З	П+О			38,45	24,00
П7а	Јавни тоалет, улаз у земљу	З	П+О			38,45	23,30
П8	Надстрешница за преглед аутобуса, излаз из земље	И	И			569,10	
П8а	Надстрешница за преглед аутобуса, улаз у земљу	И	И			884,65	
П9	Надстрешница за смештај привремено одузетих возила	И	И				
ТИ	РОБНО-ЦАРИНСКИ ТЕРМИНАЛ - ИЗЛАЗ ИЗ ЗЕМЉЕ			434,65	338,65	1.384,00	
ТИ1	Контролна кабина и надстрешница/улаз у терминал	И	П+О	48,80	34,40	113,50	
ТИ1.1	Контролна кабина и надстрешница/излаз из терминала	И	П+О	24,40	17,20	82,00	
ТИ2	Камionsка вага, кабина и надстрешница	И	П+О	17,60	11,80	350,00	
ТИ3	Контролни објект (УЦ)	И	П+О	289,60	119,65	289,60	
ТИ4	Објект пратећих садржаја (кафе, продавница)	И	П+О				
ТИ5	Јавни тоалет	И	П+О	39,70	27,40	39,70	
ТИ6	Кабина, надстрешница и платформа контролу возила и терета	И	П+О	14,55	8,55	509,20	
ТИ7	Скелер (ограђени плато)		сао. површ.				
ТУ	РОБНО-ЦАРИНСКИ ТЕРМИНАЛ - УЛАЗ У ЗЕМЉУ			96,25	64,95	980,90	2.417,45
ТУ1	Контролна кабина и надстрешница/улаз у терминал	З	П+Т	24,40	17,20	82,00	82,60
ТУ1.1	Контролна кабина и надстрешница/излаз из терминала	З	П+О	17,60	11,80	350,00	17,80
ТУ2	Камionsка вага, кабина и надстрешница	З	П+Т				10,55
ТУ3	Контролни објект (МУП, УЦ, Граничне инспекције)	З	П+Т			1.794,30	1.474,20
ТУ3.1	Објект шпедиције	З	П+Пк				
ТУ4	Помоћни објект	З	П+О				6,40
ТУ5	Јавни тоалет	З	П+О	39,70	27,40	39,70	11,30
ТУ6	Надстрешница са платформом за контролу возила и терета	З	П+О	14,55	8,55	509,20	38,45
ТУ7	Скелер (ограђени плато)		сао. површ.	/	/	/	
ТУ8	Објект Граничне инспекције са складиштем робе и хладњачама	З	П+О			501,15	420,05
ТУ8.1	Манипулативни плато		сао. површ.			320,35	320,35
ТУ9	Објект за посебну контролу возила и терета	З	П+О			166,00	157,50
ТУ9.1	Манипулативни плато		сао. површ.				207,50
ТУ10	Објект за преглед живих животиња са надстрешницом	З	П+О				
ТУ11	Преглед опасних и штетних материја - грудобран		сао. површ.				
ТО	ТЕХНИЧКИ ОБЈЕКТИ И САДРЖАЈИ			18,30	11,45	157,90	226,10
ТО1	Енергана	З	П+О			255,20	216,30
ТО1.1	Резервоар горива (подземни објект)	З	П+О				255,20
ТО2	Објект са постројењем за повећање притиска	И	П+О	18,30	11,45	18,30	
ТО3	Деаборијера (објект и базен у коловозу)	З	П+О				9,80
ТО4	Фекална црпна станица (подземни објект)	З	П+О				
ТО5	Атенски стуб	З	П+О				
ТО6	Стационарни мониторинг зрачења		сао. површ.				
ТО7	Мобилне тоалет кабине	М	И			83,60	
ТО8	Канал за преглед терених возила					56,00	
ТО8.1	Канал за преглед комби возила и аутобуса						
				716,00	543,75	4.453,10	5.631,96
УКУПНО							7.423,85
	ВРСТА РАДОВА	ЛЕГЕНДА		З	постојећи објекти - задржава се		
				М	нови објекти - монтажа		
				И	нови објекти - изградња		

Планирана паркинг места:

Паркинг	Катастарске парцеле	Површина (м ²)	Број паркинг места
теретни излаз	3923/1, 3914, 3915, 3956/2, 3411/1, 3420/2, 3421	6962.88	108
теретни улаз	3379/1	7108.15	101
аутобуси излаз из земље	3420/3	210	4
аутобуси излаз из земље	3410/1, 3379/1	210	4
за заплешена возила	3379/1	148.75	10

0.8. ЗБИРНА РЕКАПИТУЛАЦИЈА

1.	ПРОЈЕКАТ АРХИТЕКТУРЕ	
1/1	ПРОЈЕКАТ АРХИТЕКТУРЕ ОБЈЕКТА П2, П2а, ТО2, ТО8.1 И НАДСТРЕШНИЦА П1, П8, П8а И П9 У ПУТНИЧКОМ ТЕРМИНАЛУ	31 802 786,22
1/1.1	ПРОЈЕКАТ АРХИТЕКТУРЕ ОБЈЕКТА П2, П2а И ТО2	-
1/1.2	ПРОЈЕКАТ АРХИТЕКТУРЕ ОБЈЕКТА ТО8.1 И НАДСТРЕШНИЦА П1, П8, П8а И П9	-
1/2	ПРОЈЕКАТ АРХИТЕКТУРЕ ОБЈЕКТА ТИ1, ТИ1.1, ТИ2, ТИ3, ТИ4, ТИ5, ТИ6 И ТО8 И НАДСТРЕШНИЦА ТИ1, ТИ1.1, ТИ2 И ТИ6 У ТЕРЕТНОМ ТЕРМИНАЛУ ЗА ИЗЛАЗ ИЗ ЗЕМЉЕ	43 629 676,17
1/2.1	ПРОЈЕКАТ АРХИТЕКТУРЕ ОБЈЕКТА ТИ1 И ТИ1.1 И НАДСТРЕШНИЦА ТИ1 И ТИ1.1	-
1.2.2	ПРОЈЕКАТ АРХИТЕКТУРЕ ОБЈЕКТА ТИ2 И НАДСТРЕШНИЦЕ ТИ2	-
1/2.3	ПРОЈЕКАТ АРХИТЕКТУРЕ ОБЈЕКТА ТИ3, ТИ4 И ТИ5,	-
1/2.4	ПРОЈЕКАТ АРХИТЕКТУРЕ ОБЈЕКТА ТИ6 И ТО8 И НАДСТРЕШНИЦЕ ТИ6	-
1/3	ПРОЈЕКАТ АРХИТЕКТУРЕ ОБЈЕКТА ТУ1.1, ТУ2, ТУ5, ТУ6 И ТО8 И НАДСТРЕШНИЦА ТУ1.1, ТУ2 И ТУ6 У ТЕРЕТНОМ ТЕРМИНАЛУ ЗА УЛАЗ У ЗЕМЉУ	19 360 740,41
1/3.1	ПРОЈЕКАТ АРХИТЕКТУРЕ ОБЈЕКТА ТУ1.1 И НАДСТРЕШНИЦЕ ТУ1.1 (са припремним радовима)	-
1/3.2	ПРОЈЕКАТ АРХИТЕКТУРЕ ОБЈЕКТА ТУ2 И НАДСТРЕШНИЦЕ ТУ2	-
1/3.3	ПРОЈЕКАТ АРХИТЕКТУРЕ ОБЈЕКТА ТУ5	-
1/3.4	ПРОЈЕКАТ АРХИТЕКТУРЕ ОБЈЕКТА ТУ6 И ТО8 И НАДСТРЕШНИЦЕ ТУ6	-
2.	ПРОЈЕКАТ КОНСТРУКЦИЈЕ	
2/1	ПРОЈЕКАТ КОНСТРУКЦИЈЕ ОБЈЕКТА И НАДСТРЕШНИЦА	
2/1.1	ПРОЈЕКАТ КОНСТРУКЦИЈЕ ОБЈЕКТА П2, П2а, ТО2 И ТО8.1 У ПУТНИЧКОМ ТЕРМИНАЛУ	у пројекту архитектуре
2/1.1.1	ПРОЈЕКАТ КОНСТРУКЦИЈЕ ОБЈЕКТА П2, П2а И ТО2	-
2/1.1.2	ПРОЈЕКАТ КОНСТРУКЦИЈЕ ОБЈЕКТА ТО8.1	-
2/1.2	ПРОЈЕКАТ КОНСТРУКЦИЈЕ НАДСТРЕШНИЦА П1, П8, П8а И П9 У ПУТНИЧКОМ ТЕРМИНАЛУ	84 886 929,11
2/1.2.1	ПРОЈЕКАТ КОНСТРУКЦИЈЕ "П1" НАДСТРЕШНИЦЕ ЗА КОНТРОЛУ АУТОБУСКОГ САОБРАЋАЈА НА ИЗЛАЗУ ИЗ ЗЕМЉЕ	-
2/1.2.2	ПРОЈЕКАТ КОНСТРУКЦИЈЕ "П8" НАДСТРЕШНИЦЕ ЗА ПРЕГЛЕД АУТОБУСА НА ИЗЛАЗУ ИЗ ЗЕМЉЕ	-
2/1.2.3	ПРОЈЕКАТ КОНСТРУКЦИЈЕ "П8а. и П9" НАДСТРЕШНИЦА ЗА ПРЕГЛЕД АУТОБУСА НА УЛАЗУ У ЗЕМЉУ И НАДСТРЕШНИЦА ЗА ПРИВРЕМЕНО ОДУЗЕТА ПУТНИЧКА И КОМБИ ВОЗИЛА	-
2/1.3	ПРОЈЕКАТ КОНСТРУКЦИЈЕ ОБЈЕКТА ТИ1, ТИ1.1, ТИ2, ТИ3, ТИ4, ТИ5, ТИ6 И ТО8 У ТЕРЕТНОМ ТЕРМИНАЛУ ЗА ИЗЛАЗ ИЗ ЗЕМЉЕ	у пројекту архитектуре
2/1.3.1	ПРОЈЕКАТ КОНСТРУКЦИЈЕ ОБЈЕКТА ТИ1 И ТИ1.1 У ТЕРЕТНОМ ТЕРМИНАЛУ ЗА ИЗЛАЗ ИЗ ЗЕМЉЕ	-
2/1.3.2	ПРОЈЕКАТ КОНСТРУКЦИЈЕ ОБЈЕКТА ТИ2 У ТЕРЕТНОМ	-

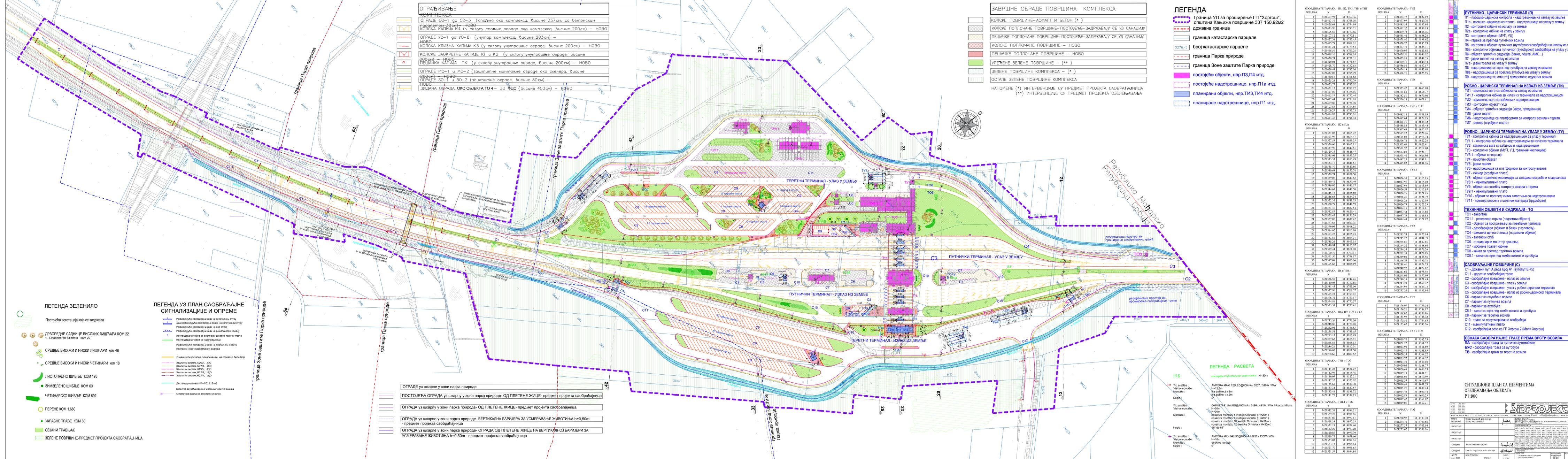
	ТЕРМИНАЛУ ЗА ИЗЛАЗ ИЗ ЗЕМЉЕ	
2/1.3.3	ПРОЈЕКАТ КОНСТРУКЦИЈЕ ОБЈЕКТА ТИ3, ТИ4 И ТИ5 У ТЕРЕТНОМ ТЕРМИНАЛУ ЗА ИЗЛАЗ ИЗ ЗЕМЉЕ	-
2/1.3.4	ПРОЈЕКАТ КОНСТРУКЦИЈЕ ОБЈЕКТА ТИ6 И ТО8 У ТЕРЕТНОМ ТЕРМИНАЛУ ЗА ИЗЛАЗ ИЗ ЗЕМЉЕ	-
2/1.4	ПРОЈЕКАТ КОНСТРУКЦИЈЕ НАДСТРЕШНИЦА ТИ1, ТИ1.1, ТИ2, ТИ6, У ТЕРЕТНОМ ТЕРМИНАЛУ ЗА ИЗЛАЗ ИЗ ЗЕМЉЕ	40 549 444,18
2/1.4.1	ПРОЈЕКАТ КОНСТРУКЦИЈЕ "ТИ1" НАДСТРЕШНИЦЕ НАД КОНТРОЛНОМ КАБИНОМ НА УЛАЗУ У ИЗЛАЗНИ ТЕРМИНАЛ	-
2/1.4.2	ПРОЈЕКАТ КОНСТРУКЦИЈЕ "ТИ1.1" НАДСТРЕШНИЦЕ НАД КОНТРОЛНОМ КАБИНОМ НА ИЗЛАЗУ ИЗ ИЗЛАЗНОГ ТЕРМИНАЛА	-
2/1.4.3	ПРОЈЕКАТ КОНСТРУКЦИЈЕ "ТИ2" НАДСТРЕШНИЦЕ НАД КАМИОНСКОМ ВАГОМ У ИЗЛАЗНОМ ТЕРМИНАЛУ	-
2/1.4.4	ПРОЈЕКАТ КОНСТРУКЦИЈЕ "ТИ6" НАДСТРЕШНИЦЕ СА ПЛАТФОРМОМ ЗА ИСТОВАР И КОНТРОЛУ РОБЕ, РАДНОМ КАБИНОМ И КАНАЛОМ ЗА ПРЕГЛЕД ТЕРЕТНИХ ВОЗИЛА У ИЗЛАЗНОМ ТЕРМИНАЛУ	-
2/1.5	ПРОЈЕКАТ КОНСТРУКЦИЈЕ ОБЈЕКТА ТУ1.1, ТУ2, ТУ5, ТУ6 И ТО8 У ТЕРЕТНОМ ТЕРМИНАЛУ ЗА УЛАЗ У ЗЕМЉУ	у пројекту архитектуре
2/1.5.1	ПРОЈЕКАТ КОНСТРУКЦИЈЕ ОБЈЕКТА ТУ1.1,	-
2/1.5.2	ПРОЈЕКАТ КОНСТРУКЦИЈЕ ОБЈЕКТА, ТУ2,	-
2/1.5.3	ПРОЈЕКАТ КОНСТРУКЦИЈЕ ОБЈЕКТА ТУ5	-
2/1.5.4	ПРОЈЕКАТ КОНСТРУКЦИЈЕ ОБЈЕКТА, ТУ6 И ТО8	-
2/1.6	ПРОЈЕКАТ КОНСТРУКЦИЈЕ НАДСТРЕШНИЦА, ТУ1.1, ТУ2 И ТУ6 У ТЕРЕТНОМ ТЕРМИНАЛУ ЗА УЛАЗ У ЗЕМЉУ	41 933 101,02
2/1.6.1.	ПРОЈЕКАТ КОНСТРУКЦИЈЕ "ТУ1.1" НАДСТРЕШНИЦЕ НАД КОНТРОЛНОМ КАБИНОМ НА ИЗЛАЗУ УЛАЗНОГ ТЕРМИНАЛА	-
2/1.6.2.	ПРОЈЕКАТ КОНСТРУКЦИЈЕ "ТУ2" НАДСТРЕШНИЦЕ НАД КАМИОНСКОМ ВАГОМ У УЛАЗНОМ ТЕРМИНАЛУ	-
2/1.6.3.	ПРОЈЕКАТ КОНСТРУКЦИЈЕ "ТУ6" НАДСТРЕШНИЦЕ СА ПЛАТФОРМОМ ЗА ИСТОВАР И КОНТРОЛУ РОБЕ, РАДНОМ КАБИНОМ И КАНАЛОМ ЗА ПРЕГЛЕД ТЕРЕТНИХ ВОЗИЛА У УЛАЗНОМ ТЕРМИНАЛУ	-
2/1.7	ПРОЈЕКАТ КОНСТРУКЦИЈЕ ТЕМЕЉА ЗА СТУБОВЕ РЕФЛЕКТОРА И ЈАВНЕ РАСВЕТЕ	1 624 250,00
2/1.8	ПРОЈЕКАТ ЗАШТИТЕ КОСИНЕ НА ПОСТОЈЕЋЕМ ПРОПУСТУ НА km 0+993.08 И ПРОЛАЗА ЗА МАЛЕ ЖИВОТИЊЕ НА km 1+023.00	22 523 807,00
2/2	ПРОЈЕКАТ САОБРАЋАЈНИЦА	699 110 456,60
2/2 део 1	ПРОЈЕКАТ САОБРАЋАЈНИЦА – део 1	-
2/2 део 2	ПРОЈЕКАТ САОБРАЋАЈНИЦА – део 2	-
2/3	ПРОЈЕКАТ КОЛОВОЗНЕ КОНСТРУКЦИЈЕ	-
2/4	ГРАЂЕВИНСКИ ПРОЈЕКАТ ТЕЛЕКОМУНИКАЦИОНЕ И ЕЛЕКТРОЕНЕРГЕТСКЕ КАБЛОВСКЕ КАНАЛИЗАЦИЈЕ	47.060.436,00
3.	ПРОЈЕКАТ ХИДРОТЕХНИЧКИХ ИНСТАЛАЦИЈА	
3/1	ПРОЈЕКАТ ИНТЕРНЕ МРЕЖЕ ВОДОВОДА И КАНАЛИЗАЦИЈЕ	89 333 668,00

3/2	ПРОЈЕКАТ ОБОДНОГ КАНАЛА	13 146 263,37
4.	ПРОЈЕКАТ ЕЛЕКТРОЕНЕРГЕТСКИХ ИНСТАЛАЦИЈА	112.885.744,00
5.	ПРОЈЕКАТ ТЕЛЕКОМУНИКАЦИОНИХ И СИГНАЛНИХ ИНСТАЛАЦИЈА	33 155 813,80
6.	ПРОЈЕКАТ МАШИНСКИХ ИНСТАЛАЦИЈА	16.028.557,20
5.	ПРОЈЕКАТ ТЕХНОЛОГИЈЕ	
7/1	ПРОЈЕКАТ МАШИНСКЕ ТЕХНОЛОГИЈЕ	5.575.932,00
7/2	ПРОЈЕКАТ ОРГАНИЗАЦИЈЕ И ТЕХНОЛОГИЈЕ ИЗВОЂЕЊА РАДОВА	-
7/3	МАШИНСКА ОПРЕМА ЗА ФЕКАЛНУ КАНАЛИЗАЦИЈУ	5.314.499,60
7/3.1	МАШИНСКИ ДЕО	-
7/3.2	ГРАЂЕВИНСКИ ДЕО	-
8.	ПРОЈЕКАТ САОБРАЋАЈА И САОБРАЋАЈНЕ СИГНАЛИЗАЦИЈЕ	
8/1	ПРОЈЕКАТ САОБРАЋАЈНЕ СИГНАЛИЗАЦИЈЕ И ОПРЕМЕ	78 112 288,01
9.	СПОЉНО УРЕЂЕЊЕ СА СИНХРОН-ПЛАНОМ ИНСТАЛАЦИЈА И ПРИКЉУЧАКА, ПЕЈЗАЖНА АРХИТЕКТУРА И ХОРТИКУЛТУРА	
9/1	ПРОЈЕКАТ ПАРТЕРНОГ УРЕЂЕЊА	46 645 115,62
9/2	ПРОЈЕКАТ ОЗЕЛЕЊАВАЊА	44 233 363,56
9/3	СИНХРОН ПЛАН	-
	ЗАШТИТА ОД ПОЖАРА	122 600,00
	УКУПНО РСД :	1 477 035 471,87
	НЕПРЕДВИЂЕНИ РАДОВИ 3%	44 311 064,16
	УКУПНО РСД :	1 521 346 536,03
	ПДВ:	304 269 307,21
	УКУПНО СА ПДВ-ОМ:	1 825 615 843,24

ГЛАВНИ ПРОЈЕКТАНТ:

Мирјана Суљоврујић, дипл.инж.арх.

0.9. СИТУАЦИОНИ ПЛАН СА ЕЛЕМЕНТИМА ОБЕЛЕЖАВАЊА



ОГРАЂИВАЊЕ КОМПЛЕКСА

	ОГРАДЕ СО-1 до СО-3 (спољна око комплекса, висине 237см, са бетонским парапетом 30см) – НОВО
	КОЛСКА КАПИЈА К4 (у склопу спољне ограде око комплекса, висине 200см) – НОВО
	ОГРАДЕ УО-1 до УО-8 (унутар комплекса, висине 203см) – НОВО
	КОЛСКА КЛИЗНА КАПИЈА К3 (у склопу унутрашње оградe, висине 200см) – НОВО
	КОЛСКЕ ЗАОКРЕТНЕ КАПИЈЕ К1 и К2 (у склопу унутрашње оградe, висине 200см) – НОВО
	ПЕШАЧКА КАПИЈА ПК (у склопу унутрашње оградe, висине 200см) – НОВО
	ОГРАДЕ МО-1 и МО-2 (заштитне монтажне оградe око скенера, висине 200см) – НОВО
	ОГРАДЕ ЗО-1 и ЗО-2 (заштитне оградe, висине 80см) – НОВО
	ЗИДАНА ОГРАДА ОКО ОБЈЕКТА ТО4 – ЗО ФЦС (висине 400см) – НОВО

ЗАВРШНЕ ОБРАДЕ ПОВРШИНА КОМПЛЕКСА

	КОЛСКЕ ПОВРШИНЕ – АСФАЛТ И БЕТОН (*)
	КОЛСКЕ ПОПЛОЧАНЕ ПОВРШИНЕ – ПОСТОЈЕЋЕ – ЗАДРЖАВАЈУ СЕ УЗ САНАЦИЈУ
	ПЕШАЧКЕ ПОПЛОЧАНЕ ПОВРШИНЕ – ПОСТОЈЕЋЕ – ЗАДРЖАВАЈУ СЕ УЗ САНАЦИЈУ
	КОЛСКЕ ПОПЛОЧАНЕ ПОВРШИНЕ – НОВО
	ПЕШАЧКЕ ПОПЛОЧАНЕ ПОВРШИНЕ – НОВО
	УРЕЂЕНЕ ЗЕЛЕНЕ ПОВРШИНЕ – (**)
	ЗЕЛЕНЕ ПОВРШИНЕ КОМПЛЕКСА – (*)
	ОСТАЛЕ ЗЕЛЕНЕ ПОВРШИНЕ КОМПЛЕКСА

ЛЕГЕНДА

- Граница УП за проширење ГП "Хоргор", општина Кањижа површине 337 150,92м²
- државна граница
- граница катастарске парцеле
- број катастарске парцеле
- граница Парка природе
- граница Зоне заштите Парка природе
- постојећи објекти, нпр.ПЗ,П4 итд.
- постојећи надстрешнице, нпр.П11 итд.
- планирани објекти, нпр.П14 итд.
- планиране надстрешнице, нпр.П1 итд.

НАПОМЕНЕ (*) ИНТЕРВЕНЦИЈЕ СУ ПРЕДМЕТ ПРОЈЕКТА САОБРАЋАЈНИЦА
 (**) ИНТЕРВЕНЦИЈЕ СУ ПРЕДМЕТ ПРОЈЕКТА ОЗЕЛЕЊАВАЊА

ЛЕГЕНДА ЗЕЛЕНИЛО

- Постојећа вегетација која се задржава
- ДРВОРДНЕ САДНИЦЕ ВИСОКИХ ЛИШЋАРА КОМ 22
- СРЕДЊЕ ВИСОКИ И НИСКИ ЛИШЋАРИ КОМ 46
- СРЕДЊЕ ВИСОКИ И НИСКИ ЧЕТИНАРИ КОМ 18
- ЛИСТОПАДНО ШИБЉЕ КОМ 185
- ЗИМЗЕЛЕНО ШИБЉЕ КОМ 63
- ЧЕТИНАРСКО ШИБЉЕ КОМ 592
- ПЕРЕНЕ КОМ 1.680
- УКРАСНЕ ТРАВЕ КОМ 30
- СЕЛЈАНИ ТРАВЊАК
- ЗЕЛЕНЕ ПОВРШИНЕ-ПРЕДМЕТ ПРОЈЕКТА САОБРАЋАЈНИЦА

ЛЕГЕНДА УЗ ПЛАН САОБРАЋАЈНЕ СИГНАЛИЗАЦИЈЕ И ОПРЕМЕ

- Рефлектуалне саобраћајне знаке на сопственом стубу
- Два рефлектуална саобраћајна знака на сопственом стубу
- Рефлектуалне саобраћајне знаке на два стуба
- Рефлектуалне саобраћајне знаке на рашчлапеном носачу
- Нестандардни знакови са додатним знацима паркинга носачи
- Нестандардни знакови за надстрешнице
- Рефлектуалне саобраћајне знаке на порталном носачу
- Портални носач саобраћајних знакова
- Остале корисничке сигнализације на колпозову, беле боје
- Заштитне системе, НОД, ДДО
- Заштитне системе, НЗМ4, ДДО
- Заштитне системе, НЗМ4, ДДО
- Заштитне системе, НЗМ4, ДДО
- Заштитне системе, НЗМ4, ДДО
- Дистансер прелепаH1-H2 (12m)
- Дистансер задржа паркинских места за теретна возила
- Аутоматска ракета на електричном погону

ОГРАДЕ

- ОГРАДЕ УЗ ШКАРЛУ У ЗОНИ ПАРКА ПРИРОДЕ
- ПОСТОЈЕЋА ОГРАДА УЗ ШКАРЛУ У ЗОНИ ПАРКА ПРИРОДЕ- ОД ПЛЕТЕНЕ ЖИЦЕ- предмет пројекта саобраћајница
- ОГРАДА УЗ ШКАРЛУ У ЗОНИ ПАРКА ПРИРОДЕ- ОД ПЛЕТЕНЕ ЖИЦЕ- предмет пројекта саобраћајница
- ОГРАДА УЗ ШКАРЛУ У ЗОНИ ПАРКА ПРИРОДЕ- ВЕРТИКАЛНА БАРИЈЕРА ЗА УСМЕРАВАЊЕ ЖИВОТЊИЊА Н=0,50m - предмет пројекта саобраћајница
- ОГРАДА УЗ ШКАРЛУ У ЗОНИ ПАРКА ПРИРОДЕ- ОГРАДА ОД ПЛЕТЕНЕ ЖИЦЕ НА ВЕРТИКАЛНОЈ БАРИЈЕРИ ЗА УСМЕРАВАЊЕ ЖИВОТЊИЊА Н=0,50m - предмет пројекта саобраћајница

КООДИНАТЕ ТАЧКА - П1, П2, ПЗ, ТИ1, ТИ4 и П15

ОБЈЕКА	У	И
1	7421407.91	5114769.36
2	7421413.19	5114768.08
3	7421428.68	5114749.99
4	7421413.96	5114790.71
5	7421395.58	5114790.86
6	7421407.12	5114770.51
7	7421417.34	5114785.45
8	7421415.79	5114804.81
9	7421411.24	5114773.54
10	7421416.99	5114780.28
11	7421418.10	5114768.05
12	7421420.74	5114771.31
13	7421420.94	5114771.87
14	7421428.70	5114782.63
15	7421429.44	5114782.04
16	7421433.07	5114782.29
17	7421430.56	5114786.52
18	7421432.28	5114790.79
19	7421433.77	5114792.02
20	7421421.13	5114788.77
21	7421421.80	5114788.16
22	7421413.17	5114774.44
23	7421412.44	5114778.03
24	7421409.80	5114774.78
25	7421407.88	5114783.86
26	7421409.27	5114783.73
27	7421414.85	5114790.63
28	7421413.45	5114791.74

КООДИНАТЕ ТАЧКА - П16 и ТО8

ОБЈЕКА	У	И
1	7421375.47	5114665.68
2	7421381.60	5114664.77
3	7421382.51	5114670.90
4	7421376.38	5114671.81

КООДИНАТЕ ТАЧКА - П2 и П2а

ОБЈЕКА	У	И
1	7421331.02	5114855.32
2	7421321.95	5114854.47
3	7421327.87	5114861.35
4	7421326.60	5114862.11
5	7421327.96	5114849.63
6	7421328.25	5114848.47
7	7421335.04	5114855.35
8	7421333.53	5114856.49
9	7421334.27	5114848.63
10	7421335.10	5114843.86
11	7421330.68	5114850.74
12	7421339.24	5114851.50
13	7421339.05	5114840.62
14	7421340.43	5114839.49
15	7421340.02	5114846.37
16	7421344.63	5114847.50
17	7421345.13	5114835.60
18	7421346.66	5114840.54
19	7421352.35	5114841.33
20	7421350.79	5114842.59
21	7421351.47	5114830.24
22	7421352.44	5114829.48
23	7421358.45	5114836.29
24	7421357.05	5114837.42
25	7421377.65	5114809.35
26	7421379.04	5114808.22
27	7421384.62	5114815.10
28	7421382.32	5114810.23
29	7421383.86	5114808.31
30	7421382.26	5114803.18
31	7421394.42	5114807.00
32	7421389.44	5114811.20
33	7421390.10	5114799.31
34	7421391.40	5114798.17
35	7421397.08	5114805.06
36	7421395.68	5114806.19

КООДИНАТЕ ТАЧКА - П2 и П2а

ОБЈЕКА	У	И
1	7421026.50	5114515.15
2	7421027.80	5114515.10
3	7421027.99	5114515.99
4	7421026.46	5114515.95
5	7421026.76	5114521.45
6	7421028.21	5114521.39
7	7421028.24	5114521.19
8	7421026.79	5114522.25
9	7421034.13	5114514.81
10	7421027.44	5114514.68
11	7421037.73	5114521.83
12	7421034.44	5114521.97

КООДИНАТЕ ТАЧКА - П2У

ОБЈЕКА	У	И
1	7421233.74	5114877.14
2	7421245.22	5114891.39
3	7421255.81	5114882.85
4	7421208.42	5114897.00
5	7421244.55	5114876.26
6	7421237.30	5114874.05
7	7421249.48	5114895.56
8	7421246.25	5114890.78
9	7421238.47	5114874.73
10	7421240.97	5114872.67
11	7421243.60	5114875.93
12	7421241.84	5114877.99
13	7421248.55	5114871.43
14	7421243.39	5114869.22
15	7421249.99	5114883.73
16	7421252.24	5114885.94

КООДИНАТЕ ТАЧКА - П2У5

ОБЈЕКА	У	И
1	7421176.67	5114739.54
2	7421176.21	5114738.17
3	7421181.99	5114745.32
5	7421175.52	5114744.63
6	7421175.67	5114745.26

КООДИНАТЕ ТАЧКА - П2У8 и ТО8

ОБЈЕКА	У	И
1	7421019.70	5114562.75
2	7421012.32	5114561.57
3	7421012.91	5114561.89
4	7421025.10	5114565.85
5	7421020.53	5114564.52
6	7421023.92	5114564.92
7	7421023.40	5114569.18
8	7421020.84	5114568.77
9	7421020.86	5114608.73
10	7421019.13	5114601.91
11	7421018.82	5114610.70
12	7421015.32	5114610.67
13	7421016.43	5114601.59
14	7421015.21	5114600.24
15	7421014.42	5114600.44
16	7421012.83	5114600.25
17	7421017.42	5114562.02
18	7421019.01	5114562.21

КООДИНАТЕ ТАЧКА - П2У8 и ТО8

ОБЈЕКА	У	И
1	7421019.70	5114562.75
2	7421012.32	5114561.57
3	7421012.91	5114561.89
4	7421025.10	5114565.85
5	7421020.53	5114564.52
6	7421023.92	5114564.92
7	7421023.40	5114569.18
8	7421020.84	5114568.77
9	7421020.86	5114608.73
10	7421019.13	5114601.91
11	7421018.82	5114610.70
12	7421015.32	5114610.67
13	7421016.43	5114601.59
14	7421015.21	5114600.24
15	7421014.42	5114600.44
16	7421012.83	5114600.25
17	7421017.42	5114562.02
18	7421019.01	5114562.21

КООДИНАТЕ ТАЧКА - П2У8 и ТО8

ОБЈЕКА	У	И
1	7421141.22	5114523.27
2	7421142.95	5114518.46
3	7421149.05	5114522.21
4	7421147.52	5114524.02
5	7421135.61	5114530.38
6	7421137.34	5114527.57
7	7421143.44	5114531.32
8	7421141.71	5114534.13

КООДИНАТЕ ТАЧКА - П2У8 и ТО8

ОБЈЕКА	У	И
1	7421533.55	5114984.21
2	7421532.28	5114984.65
3	7421531.60	5114977.11
4	7421538.31	5114977.55
5	7421532.19	5114979.40
6	7421532.29	5114979.20
7	7421530.86	5114979.39
8	7421530.75	5114979.69
9	7421533.01	5114984.65
10	7421533.13	5114985.44
11	7421531.70	5114985.63
12	7421531.90	5114984.84

КООДИНАТЕ ТАЧКА - П2У8 и ТО8

ОБЈЕКА	У	И
1	7421270.97	5114703.70
2	7421274.70	5114700.68
3	7421277.35	5114703.94
4	7421273.62	5114706.96

ПУТНИЧКО - ЦАРНИНСКИ ТЕРМИНАЛ (П)

- П1 - пасошно-царинска контрола - надстрешница на излазу из земље
- П2а - контроле кабин на излазу из земље
- П2б - контроле кабин на улазу у земљу
- П3 - контролни објект (МП, УЦ)
- П4 - ваздушни терминал за проширење терминалне зоне
- П5 - контролни објект путничког (аутобуског) саобраћаја на излазу из земље
- П6а - контролни објект путничког (аутобуског) саобраћаја на улазу у земљу
- П6 - објект пратећег садржаја (банка, пошта, АМС...)
- П7 - јавни тоалет на излазу из земље
- П8 - јавни тоалет на улазу у земљу
- П9 - надстрешница за преглед аутобуса на излазу из земље
- П10 - надстрешница за преглед аутобуса на улазу у земљу
- П11 - надстрешница за смештај привремено одуветих возила

РОБНО - ЦАРНИНСКИ ТЕРМИНАЛ НА ИЗЛАЗУ ИЗ ЗЕМЉЕ (ТИ)

- ТИ1 - контролна соба за излаз из терминала са надстрешницом
- ТИ2 - камionsка вага са кабином и надстрешницом
- ТИ3 - контролни објект (УЦ)
- ТИ4 - објект пратећег садржаја (кафе, продавница)
- ТИ5 - јавни тоалет
- ТИ6 - надстрешница са платформом за контролу возила и терета
- ТИ7 - сценер (ограђени плато)

РОБНО - ЦАРНИНСКИ ТЕРМИНАЛ НА УЛАЗУ У ЗЕМЉУ (ТУ)

- ТУ1 - контролна соба са надстрешницом за улаз у терминал
- ТУ1.1 - контролна соба са надстрешницом за излаз из терминала
- ТУ2 - камionsка вага са кабином и надстрешницом
- ТУ3 - контролни објект (МП, УЦ, граничне инспекције)
- ТУ3.1 - објект инспекције
- ТУ4 - помоћни објект
- ТУ5 - јавни тоалет
- ТУ6 - надстрешница са платформом за контролу возила
- ТУ7 - сценер (ограђени плато)
- ТУ8 - објект граничне инспекције са складштвом robe и хладњакима
- ТУ8.1 - манипулативни плато
- ТУ9 - објект за посебну контролу возила и терета
- ТУ9.1 - манипулативни плато
- ТУ10 - објект за преглед живих животиња са надстрешницом
- ТУ11 - преглед опасних и штетних материја (грудобран)

ТЕХНИЧКИ ОБЈЕКТИ И САДРЖАЈИ - ТО

- ТО1 - енергика
- ТО1.1 - резервна горивна (подземни објект)
- ТО2 - објект са постројењем за повећање притиска
- ТО3 - деаерациони објект у бази у коловозу
- ТО4 - фекална црна станица (подземни објект)
- ТО5 - антениски стуб
- ТО6 - стационери мониторинг зрачења
- ТО7 - мобилна тоалетна соба
- ТО8 - канал за преглед теретних возила
- ТО8.1 - канал за преглед комби возила и аутобуса

САОБРАЋАЈНЕ ПОВРШИНЕ (С)

- С1 - државни пут IА реда број А1 (аутопут Е-75)
- С1.1 - додатне саобраћајне траке
- С2 - саобраћајне површине - излаз из земље
- С3 - саобраћајне

0.10. ГРАЂЕВИНСКА ДОЗВОЛА



Република Србија

**МИНИСТАРСТВО ГРАЂЕВИНАРСТВА,
САОБРАЋАЈА И ИНФРАСТРУКТУРЕ**

ROP-MSGI-14362-CPI-6/2022

Број: 351-02-00766/2022-07

Датум: 11.03.2022. године

Немањина 22-26, Београд

Министарство грађевинарства, саобраћаја и инфраструктуре решавајући по захтеву инвеститора Републике Србије – Републичке дирекције за имовину Републике Србије, ул. Краља Милана 16, Београд, за издавање решења о грађевинској дозволи за извођење радова на реконструкцији и доградњи граничног прелаза Хоргош на кат. парцелама уписаним у КО Хоргош, на територији општине Кањижа, на основу члана 135. Закона о планирању и изградњи („Службени гласник РС“, бр. 72/09, 81/09-исправка, 64/10-УС, 24/11, 121/12, 42/13-УС, 50/13-УС, 98/13-УС, 132/14, 145/14, 83/18, 31/2019, 37/2019 – др. закон, 9/2020 и 52/2021), члана 19. Закона о посебним поступцима ради реализације пројеката изградње и реконструкције линијских инфраструктурних објеката од посебног значаја за Републику Србију („Сл. гласник РС“ бр. 9/2020), члана 16-23. Правилника о поступку спровођења обједињене процедуре електронским путем („Службени гласник РС“, бр. 68/2019), члана 7. Закона о министарствима („Сл. гласник РС“, бр. 128/2020), члана 136. Закона о општем управном поступку („Сл. гласник РС“, бр. 18/2016 и 95/2018 - аутентично тумачење) и овлашћења садржаног у решењу министра број: 119-01-114/2021-02 од 12.02.2021. године, доноси:

РЕШЕЊЕ

О ГРАЂЕВИНСКОЈ ДОЗВОЛИ

И ДОЗВОЉАВА СЕ инвеститору Републици Србији – Републичкој дирекцији за имовину Републике Србије, ул. Краља Милана 16, Београд, извођење радова на изградњи и реконструкцији граничног прелаза Хоргош на кат. парцелама бр. 3465/5, 3461/2, 3462, 3459/3, 3459/4, 3446/1, 3437/1, 3438/1, 3439/1, 3453, 3452, 3451/1, 3450/1, 3449/1, 3448/1, 3447/1, 3430/7, 3403/1, 3402, 3401, 3383/2, 3344/2, 3344/4, 3344/3, 3343/2, 3342/2, 3342/1, 3956/3, 3923/2, 3925/1, 3926/1, 3931/1, 3932/1, 3934/2, 3956/1, 3936/2, 3937/3, 3339/4, 4426/3, 4426/6, 4426/8, 4426/4, 4420/4, 4421/4, 4425/3, 4425/1, 4424/3, 4424/5, 4423/1, 4424/1, 4424/4, 4425/5, 4425/4, 16788/3, 3937/1, 3936/1, 3936/4, 3379/3, 3933, 3934/4, 3929/3, 3930, 3928, 3926/2, 3927/2, 3927/1, 3923/3, 3923/5, 3923/1, 3914, 3411/1, 3375/2, 3375/3, 3349/2, 3349/4, 3379/1, 3376/7, 3376/4, 3420/2, 3915, 3916/1, 3421, 3376/6, 3376/5, 3378/1, 3391/3, 3391/4, 3409/4, 3409/2, 3409/6, 3409/1, 3408/2, 3420/3, 3422, 3433, 3434/1, 3459/2, 3463/4, 3434/4, 3411/2, 3430/3, 3434/2, 3448/3, 3379/2, 3410/3, 3410/1, 3410/2, 3404/2, 3403/2, 4458/3, 4421/1, 4312/2, 16788/2, 3925/3, 3924/1, 3916/2, 3956/2, 3424, 3423, 3430/2, 3434/5, 3456 све у КО Хоргош, на територији општине Кањижа.

Предвиђена је изградња следећих објеката:

1. Путничког терминала - монтажа и изградња, који чине:

- Објекат П1 - Надстрешница за контролу аутобуског саобраћаја на излазу из земље,

величине у основи 14,80x33,10 м, орјентационе површине под објектом од 480,00 м²,

К.П. 3411/1 КО Хоргош,

- Објекти П2 - Контролне кабине на излазу из земље, четири двоструке двостране кабине, појединачне величине у основи 2,00x8,85 м, орјентационе површине бруто/нето 17,70/13,80 м², К.П. 3411/1 и 3411/2 КО Хоргош,

- Објекти П2а - Контролне кабине на улазу у земљу, четири двоструке двостране кабине, појединачне величине у основи 2,00x8,85 м, орјентационе површине бруто/нето 17,70/13,80 м² и две двоструке једностране кабине, појединачне величине у основи 1,40x8,85 м, орјентационе површине бруто/нето 12,70/9,20 м², К.П. 3410/1; 3410/2; 3411/2; 3403/2; 3404/2; 3448/3 (једна кабина на К.П. 3411/2, две кабине на К.П. 3410/1 и 3448/3, три кабине на К.П. 3410/2, 3403/2 и 3404/2 све КО Хоргош),

- Објекат П8 - Надстрешница за преглед аутобуса на излазу из земље, величине у основи 38,00x15,00 м, орјентационе површине под објектом од 570,00 м², К.П. 3411/1 КО Хоргош,

- Објекат П8а - Надстрешница за преглед аутобуса на улазу у земљу, величине у основи 38,00x15,00 м, орјентационе површине под објектом од 570,00 м², К.П. 3411/1 КО Хоргош,

- Објекат П9 - Надстрешница за привремено одузета путничка и комби возила, величине у основи 25,30x15,00 м, орјентационе површине под

објектом од 380,00 м², К.П. 3379/1 КО Хоргош

- Објекат ТО2 - Постројење за повећање притиска у водоводној мрежи, величине у основи 4,50x3,90 м, орјентационе површине бруто/нето 18,30/11,50 м², К.П. 3409/2 КО Хоргош

2. Теретног терминала за излаз из земље – изградња, који чине:

- Објекат ТИ1 - Кабине са надстрешницом за улаз у терминал, две кабине, појединачне величине у основи 7,20x3,40 м, орјентационе површине бруто/нето 24,50/17,50 м² и надстрешница, величине у основи 8,60x8,20 м, орјентационе површине под објектом од 70,50 м², К.П. 3411/1 КО Хоргош

- Објекат ТИ1.1 - Кабина са надстрешницом за излаз из терминала, кабина величине у основи 7,20x3,40 м, орјентационе површине бруто/нето 24,50/17,50 м² и надстрешница, величине у основи 6,90x8,20 м, орјентационе површине под објектом од 57,50 м², К.П. 3461/2 и 3462 КО Хоргош

- Објекат ТИ2 - Камionsка вага са вагарском кућицом и надстрешницом, вагарска кућица величине у основи 4,30x3,50 м, орјентационе површине бруто/нето 18,00/12,00 м² и надстрешница, величине у основи 15,00x22,20 м, развијене површине око 350,00 м², К.П. 3411/1 КО Хоргош

- Објекат ТИ3 - Службени објекат УЦ, величине у основи 8,80x16,50 м, орјентационе површине бруто/нето 145,00/120,00 м², К.П. 3411/1 КО Хоргош

- Објекат ТИ4 - Објекат пратећих садржаја, величине у основи 8,80x16,50 м, а орјентационе површине бруто/нето 145,00/120,00 м², К.П. 3411/1 КО Хоргош

Објекат ТИ5 - Јавни тоалет, величине у основи 6,20x6,20 м, орјентационе површине бруто/нето 40,00/28,00 м², К.П. 3411/1 КО Хоргош

- Објекат ТИ6 - Надстрешница са платформом за контролу возила и терета, радна утоварно-истоварна платформа, величине у основи 40,00x5,20 м, орјентационе површине 210,00 м², радна кабина, величине у основи 4,30x3,40 м, орјентационе површине бруто/нето 14,60/8,60 м² и надстрешница, величине у основи 12,70x40,00 м, орјентационе површине под објектом од 510,00 м², К.П. 3411/1 КО Хоргош

- Објекат ТО8- Канал за преглед доњег строја теретних возила, у коловозној конструкцији у склопу објекта ТИ6, величине у основи 40,00x1,10 м, орјентационе површине 42,00 м², К.П. 3434/2 и 3411/1 КО Хоргош

3. Теретног терминала за улаз у земљу – изградња, који чине:

- Објекат ТУ1.1 - Контролна кабина са надстрешницом за излаз из терминала, кабина величине у основи 7,20x3,40 м, орјентационе површине бруто/нето 24,50/17,50 м² и надстрешница, величине у основи 6,90x8,20 м, орјентационе површине под објектом од 57,50 м², К.П. 3379/1 КО Хоргош

- Објекат ТУ2 - Надстрешница и вагарска кућица камionsке ваге, вагарска кућица величине у основи 4,30x3,50 м, орјентационе површине бруто/нето 18,00/12,00 м² и надстрешница, величине у основи 15,00x22,20 м, развијене површине око 350,00 м², К.П. 3379/1 КО Хоргош

- Објекат ТУ5 - Јавни тоалет, величине у основи 6,20x6,20 м, орјентационе површине бруто/нето 40,00/28,00 м², К.П. 3379/1 КО Хоргош

- Објекат ТУ6 - Надстрешница са платформом за контролу возила и терета, радна утоварно-истоварна платформа, величине у основи 40,00x5,20 м, орјентационе површине 210,00 м², радна кабина, величине у основи 4,30x3,40 м, орјентационе површине бруто/нето 14,60/8,60 м² и надстрешница, величине у основи 12,70x40,00 м, орјентационе површине под објектом од 510,00 м², К.П. 3379/1 КО Хоргош

- Објекат ТО8.1- Канал за преглед доњег строја аутобуса и џемби возила, у коловозној конструкцији у склопу објекта ТУ6, величине у основи 40,00x1,10 м, орјентационе површине 42,00 м², К.П. 3379/1 КО Хоргош

Радови обухватају и демонтажу/рушење следећих постојећих објеката, и то:

Путничког терминала - демонтажа (Објекат П2 - Контролне кабине на излазу из земље, 14 комада, површина свих кабина бруто/нето 44,00/36,50 м², К.П. 3411/1 и 3411/2 КО Хоргош и Објекат П2а - Контролне кабине на улазу у земљу 14 комада, површина свих кабина бруто/нето 44,00/36,50 м², К.П. 3410/2 и 3411/2 КО Хоргош; **Теретног терминала за излаз из земље - демонтажа** (Објекат ТИ 2 - Контролне кабине колске ваге, 2 комада, површина обе кабине бруто/нето 6,30/5,20 м², К.П. 3411/2 КО Хоргош); **Теретног терминала за улаз у земљу - рушење** (Објекат ТУ1.1 - Контролна кабина са надстрешницом на излазу из терминала, кабина површине бруто/нето 27,50/17,80 м² (број 9 у листу непокретности 7245) и надстрешница орјентационе површине под објектом од 141,60 м², К.П.3379/1 КО Хоргош, Објекат ТУ1.2 - Контролна кабина на улазу у терминал и излазу из терминала, кабина површине бруто/нето 51,95/37,20 м² (број 10 у листу непокретности 7245), К.П.3379/1 КО Хоргош и Објекат ТУ6 - Надстрешница са платформом за контролу возила и терета, платформа површине 222,00 м² (број 5 у листу непокретности 7245) и надстрешница орјентационе површине под објектом од 280,0 м², К.П.3379/1 КО Хоргош); **Техничког објекта - рушење** (Објекат ТО2 - Резервоар за ПП воду, полуукупана грађевина орјентационе површине под објектом од 78,00 м², К.П. 3379/1 КО Хоргош); **Путничког терминала - делимично рушење-демонтажа** (Објекат П1 - Надстрешница на излазу из земље састоји се из два сегмента који у функционалном смислу чине целину али су у конструктивном потпуно независни, површина под објектом дела који се задржава је 974,60м², а дела предвиђеног за рушење је 250,00 м², К.П. 3411/1 КО Хоргош); **као и Теретног терминала за улаз у земљу - делимично рушење-демонтажа** (Објекат ТУ2 - Надстрешница и јама камionsке ваге, задржава се кабина површине бруто/нето 17,80/10,55 м², а руши се надстрешница орјентационе површине под објектом од 195,50 м², К.П. 3379/1 КО Хоргош).

II Укупна предрачунска вредност радова износи: 1.485.974.817,94 динара без ПДВ-а.

III ОБАВЕЗУЈЕ СЕ инвеститор да пре почетка извођења радова поднесе пријаву радова Министарству грађевинарства, саобраћаја и

инфраструктуре.

IV ОБАВЕЗУЈЕ СЕ инвеститор да уз пријаву радова достави доказ о решеним имовинско – правним односима на земљишту, односно на кат. парцелама бр. 3465/5, 3461/2, 3462, 3459/3, 3459/4, 3446/1, 3437/1, 3438/1, 3439/1, 3453, 3452, 3451/1, 3450/1, 3449/1, 3448/1, 3447/1, 3430/7, 3403/1, 3402, 3401, 3383/2, 3344/2, 3344/4, 3344/3, 3343/2, 3342/2, 3342/1, 3956/3, 3923/2, 3925/1, 3926/1, 3931/1, 3932/1, 3934/2, 3956/1, 3936/2, 3937/3, 3339/4, 4426/3, 4426/6, 4426/8, 4426/4, 4420/4, 4421/4, 4425/3, 4425/1, 4424/3, 4424/5, 4423/1, 4424/1, 4424/4, 4425/5, 4425/4, 16788/3, 3937/1, 3936/1, 3936/4, 3379/3, 3933, 3934/4, 3929/3, 3930, 3928, 3926/2, 3927/2, 3927/1, 3923/3, 3923/5, 3923/1, 3914, 3411/1, 3375/2, 3375/3, 3349/2, 3349/4, 3379/1, 3376/7, 3376/4, 3420/2, 3915, 3916/1, 3421, 3376/6, 3376/5, 3378/1, 3391/3, 3391/4, 3409/4, 3409/2, 3409/6, 3409/1, 3408/2, 3420/3, 3422, 3433, 3434/1, 3459/2, 3463/4, 3434/4, 3411/2, 3430/3, 3434/2, 3448/3, 3379/2, 3410/3, 3410/1, 3410/2, 3404/2, 3403/2, 4458/3, 4421/1, 4312/2, 16788/2, 3925/3, 3924/1, 3916/2, 3956/2, 3424, 3423, 3430/2, 3434/5, 3456 све у КО Хоргош, на територији општине Кањига, које су предмет Изјаве инвеститора 05 број: 467-120/2021 од 29.09.2021. године, дате у смислу члана 69. став 9. Закона о планирању и изградњи.

V ОБАВЕЗУЈЕ СЕ инвеститор да обезбеди стручни надзор у току грађења објекта, односно извођења радова за које је издата грађевинска дозвола.

VI УТВРЂУЈЕ СЕ да се за предметне радове не обрачунава допринос за уређивање грађевинског земљишта.

VII Саставни део овог решења су: Локацијски услови Министарства грађевинарства, саобраћаја и инфраструктуре бр. ROP-MSGI-14362-LOC 1/2020, 350-02-00231/2020-14 од 18.08.2020. године; Извод из пројекта за грађевинску дозволу: 0 Главна свеска; 1/1 Пројекат архитектуре објеката п2, п2а,то2, то8.1 и надстреш- ница п1, п8, п8а и п9 у путничком терминалу; 1/1.1 Пројекат архитектуре објеката п2, п2а и то2; 1/1.2 Пројекат архитектуре објекта то8.1 и надстрешница п1, п8, п8а и п9; 1/2 Пројекат архитектуре објеката ти1, ти1.1, ти2, ти3, ти4, ти5, ти6 и то8 и надстрешница ти1, ти1.1, ти2 и ти6 у теретном терминалу за излаз из земље; 1/2.1 Пројекат архитектуре објеката ти1 и ти1.1 и надстрешница ти1 и ти1.1; 1.2.2 Пројекат архитектуре објекта ти2 и надстрешнице ти2; 1/2.3 Пројекат архитектуре објеката ти3, ти4 и ти5; 1/2.4 Пројекат архитектуре објеката ти6 и то8 и надстрешнице ти6; 1/3 Пројекат архитектуре објеката ту1.1, ту2, ту5, ту6 и то8 и над-стрешница ту1.1, ту2 и ту6 у теретном терминалу за улаз у земљу; 1/3.1 Пројекат архитектуре објекта ту1.1 и надстрешнице ту1.1; 1/3.2 Пројекат архитектуре објекта ту2 и надстрешнице ту2; 1/3.3 Пројекат архитектуре објекта ту5; 1/3.4 Пројекат архитектуре објеката ту6 и то8 и надстрешнице ту6; 2/1 Пројекат конструкције објеката и надстрешница бр. 620-10/19; 2/1.1 Пројекат конструкције објеката п2, п2а,то2 и то8.1 у путнич- ком терминалу; 2/1.1.1 Пројекат конструкције објеката п2, п2а и то2; 2/1.1.2 Пројекат конструкције објеката то8.1; 2/1.2 пројекат конструкције надстрешница п1, п8, п8а и п9 у путничком терминалу; 2/1.2.1 пројекат конструкције "п1" надстрешнице за контролу аутобуског саобраћаја на излазу из земље; 2/1.2.2 пројекат конструкције "п8" надстрешнице за преглед аутобуса на излазу из земље; 2/1.2.3 Пројекат конструкције "п8а. и п9" надстрешница за преглед аутобуса на улазу у земљу и надстрешница за привремено одузета путничка и комби возила; 2/1.3 Пројекат конструкције објеката ти1, ти1.1, ти2, ти3, ти4, ти5, ти6 и то8 у теретном терминалу за излаз из земље; 2/1.3.1 Пројекат конструкције објеката ти1 и ти1.1 у теретном терминалу за излаз из земље; 2/1.3.2 пројекат конструкције објекта ти2 у теретном терминалу за излаз из земље; 2/1.3.3 Пројекат конструкције објеката ти3, ти4 и ти5 у теретном терминалу за излаз из земље; 2/1.3.4 пројекат конструкције објеката ти6 и то8 у теретном терминалу за излаз из земље; 2/1.4 Пројекат конструкције надстрешница ти1, ти1.1, ти2, ти6, у теретном терминалу за излаз из земље; 2/1.4.1 Пројекат конструкције "ти1" надстрешнице над контролном кабином на улазу у излазни терминал; 2/1.4.2 Пројекат конструкције "ти1.1" надстрешнице над контролном кабином на излазу из излазног терминала; 2/1.4.3 пројекат конструкције "ти2" надстрешнице над камионском вагом у излазном терминалу; 2/1.4.4 пројекат конструкције "ти6" надстрешнице са платформом за истовар и контролу робе, радном кабином и каналом за преглед теретних возила у излазном терминалу; 2/1.5 Пројекат конструкције објеката ту1.1, ту2, ту5,ту6 и то8 у теретном терминалу за улаз у земљу; 2/1.5.1 Пројекат конструкције објекта ту1.1; 2/1.5.2 Пројекат конструкције објекта, ту2; 2/1.5.3 Пројекат конструкције објекта ту5; 2/1.5.4 Пројекат конструкције објеката,ту6 и то8; 2/1.6 Пројекат конструкције надстрешница, ту1.1, ту2 и ту6 у теретном терминалу за улаз у земљу; 2/1.6.1. Пројекат конструкције "ту1.1" надстрешнице над контролном кабином на излазу улазног терминала; 2/1.6.2. Пројекат конструкције "ту2" надстрешнице над камионском вагом у улазном терминалу; 2/1.6.3. Пројекат конструкције "ту6" надстрешнице са платформом за истовар и контролу робе, радном кабином и каналом за преглед теретних возила у улазном терминалу; 2/1.7 Пројекат конструкције темеља за стубове рефлектора и јавне расвете; 2/1.8 Пројекат заштите косине на постојећем пропасту на km 0+993.08 и пролаза за мале животиње на km 1+023.00; 2/2 део 1 Пројекат саобраћајница – део 1; 2/2 део 2 Пројекат саобраћајница – део 2; 2/3 Пројекат коловозне конструкције; 2/4 Грађевински пројекат телекомуникационе и електроенергетске кабловске канализације; 3. Пројекат хидротехничких инсталација; 3/1 Пројекат интерне мреже водовода и канализације; 3/2 Пројекат ободног канала; 4. Пројекат електроенергетских инсталација; 5. Пројекат телекомуникационих и сигналних инсталација; 6. Пројекат машинских инсталација; 7. Пројекат технологије; 7/1 Пројекат машинске технологије; 7/2 пројекат организације и технологије извођења радова; 7/3 Машинска опрема за фекалну канализацију; 7/3.1 Машински део; 7/3.2 Грађевински део; 8. Пројекат саобраћаја и саобраћајне сигнализације; 8/1 Пројекат саобраћајне сигнализације и опреме; 8/2 Пројекат регулисања саобраћаја током извођења радова; 9. Спољно уређење са синхрон-планом инсталација и прикључака, пејзажна архитектура и хортикултура; 9/1 Пројекат партнерног уређења; 9/2 Пројекат озелењавања; 9/3 Синхрон план; 10 Пројекат рушења; 11 Пројекат геодетских радова; Е1 Елаборат енергетске ефикасности; Е2 Геотехнички елаборат; Е3 елаборат заштите од пожара, које је израдио „Саобраћајни институт ЦИП“ д.о.о., Немањина 6/IV, Београд; Извешај о извршеној стручној контроли Републичке ревизионе комисије бр. 351-02-03292/2020-07 од 17.12.2020. године; Извешај техничке контроле бр. 43/21-ТК од 06.08.2021. године, који је израдио „Шидпројект“ д.о.о. Шид, Кнеза Милош 2.

VIII Главни пројекат заштите од пожара, израђен у складу са законом којим се уређује заштита од пожара и пројекат за извођење, израђен у складу са правилником којим се уређује садржина техничке документације, достављају се овом органу, ради прибављања сагласности органа надлежног за послове заштите од пожара на пројекте за извођење.

IX Грађевинска дозвола престаје да важи уколико се не изврши пријава радова у року од три године од дана правноснажности овог решења.

X Констатује се да се орган надлежан за издавање грађевинске дозволе не упушта у оцену техничке документације која чини саставни део решења, те у случају штете настале као последица примене исте, за штету солидарно одговарају пројектант који је израдио пројекат и потписао техничку документацију, вршилац техничке контроле и инвеститор.

XI Орган надлежан за издавање грађевинске дозволе, издаје на ризик инвеститора грађевинску дозволу и за непокретност на којој је у евиденцији катастра непокретности уписана забележба спора, односно управног спора.

О б р а з л о ж е њ е

Министарству грађевинарства, саобраћаја и инфраструктуре, инвеститор Република Србија - Републичка дирекција за имовину Републике Србије, Краља Милана 16, Београд, поднела је преко овлашћеног „Саобраћајни институт ЦИП“, Немањина бр. 6, Београд, кроз ЦИС захтев за

издавање решења о грађевинској дозволи за извођење радова описаних у ставу I диспозитива овог решења.

Локацијским условима Министарства грађевинарства, саобраћаја и инфраструктуре бр. ROP-MSGI-14362-LOC-1/2020350-02-00231/2020-14 од 18.08.2020. године (објављени 18.08.2020. године) утврђени су услови за фазну изградњу и реконструкцију граничног прелаза Хоргош на кат. парцелама бр. 3465/5, 3461/2, 3462, 3459/3, 3459/4, 3446/1, 3437/1, 3438/1, 3439/1, 3453, 3452, 3451/1, 3450/1, 3449/1, 3448/1, 3447/1, 3430/7, 3403/1, 3402, 3401, 3383/2, 3344/2, 3344/4, 3344/3, 3343/2, 3342/2, 3342/1, 3956/3, 3923/2, 3925/1, 3926/1, 3931/1, 3932/1, 3934/2, 3956/1, 3936/2, 3937/3, 3339/4, 4426/3, 4426/6, 4426/8, 4426/4, 4420/4, 4421/4, 4425/3, 4425/1, 4424/3, 4424/5, 4423/1, 4424/1, 4424/4, 4425/5, 4425/4, 16788/3, 3937/1, 3936/1, 3936/4, 3379/3, 3933, 3934/4, 3929/3, 3930, 3928, 3926/2, 3927/2, 3927/1, 3923/3, 3923/5, 3923/1, 3914, 3411/1, 3375/2, 3375/3, 3349/2, 3349/4, 3379/1, 3376/7, 3376/4, 3420/2, 3915, 3916/1, 3421, 3376/6, 3376/5, 3378/1, 3391/3, 3391/4, 3409/4, 3409/2, 3409/6, 3409/1, 3408/2, 3420/3, 3422, 3433, 3434/1, 3459/2, 3463/4, 3434/4, 3411/2, 3430/3, 3434/2, 3448/3, 3379/2, 3410/3, 3410/1, 3410/2, 3404/2, 3403/2, 4458/3, 4421/1, 4312/2, 16788/2, 3925/3, 3924/1, 3916/2, 3956/2, 3424, 3423, 3430/2, 3434/5, 3456 све КО Хоргош, општина Кањижа, потребних за израду идејног пројекта, пројекта за грађевинску дозволу и пројекта за извођење, у складу са Просторним планом подручја инфраструктурног коридора аутопута Е-75 Суботица - Београд (Батајница) ("Сл. гласник РС", број 69/03, 36/10, 143/14 и 81/15), Просторним планом општине Кањижа ("Сл. лист општине Кањижа", број 19/2012), Урбанистичким пројектом за реконструкцију и проширење граничног прелаза Хоргош, општина Кањижа (потврду бр. 350-01-01239/2020-11 издало је Министарство грађевинарства, саобраћаја и инфраструктуре, Сектор за просторно планирање и урбанизам дана 22.4.2020. године).

Констатује се да, у складу са информацијом Министарства заштите животне средине број: 011-00-00621/2020-03 од 06.08.2020. године, за предметни пројекат не постоји законска обавеза покретања процедуре процене утицаја на животну средину.

Увидом у приложен Закључак Владе Републике Србије 05 Број: 351-1436/2022-1 од 24. фебруара 2022. године, утврђено је да се пројекат реконструкције и доградње граничног прелаза Хоргош на државном путу IА реда (Коридор 10), препознаје као пројекат од посебног значаја за Републику Србију, те ће се реализовати према посебним поступцима за линијске инфраструктурне објекте од посебног значаја за Републику Србију.

Чланом 135. Закона о планирању и изградњи изградњи прописано је да се грађевинска дозвола издаје инвеститору који уз захтев за издавање грађевинске дозволе достави пројекат за грађевинску дозволу и извод из пројекта за грађевинску дозволу израђене у складу са прописом којим се ближе уређује садржина техничке документације, који има одговарајуће право на земљишту или објекту и који је доставио доказе о уплати одговарајућих такси и накнада и друге доказе прописане прописом којим се ближе уређује поступак спровођења обједињене процедуре. Као одговарајуће право на земљишту сматра се право својине, право закупа на грађевинском земљишту у јавној својини, као и друга права прописана овим законом.

Чланом 19. Закона о посебним поступцима ради реализације пројекта изградње и реконструкције линијских инфраструктурних објеката од посебног значаја за Републику Србију прописано је да се грађевинска дозвола издаје за цео објекат, односно за део објекта, ако тај део представља техничку и функционалну целину, односно за више катастарских парцела или делова катастарских парцела за изградњу линијских инфраструктурних објеката.

Чланом 24. наведеног Закона прописано је да се грађевинска дозвола, односно решење о одобрењу за извођење радова издаје инвеститору који има одговарајуће право на земљишту или објекту. Као одговарајуће право на земљишту, односно објекту, односно доказ о одговарајућем праву на земљишту, односно објекту сматра се, између осталог, и изјава инвеститора да ће пре издавања употребне дозволе решити имовинскоправне односе на непокретности.

Увидом у приложен Закључак Владе Републике Србије 05 Број: 351-5113/2021-1 од 11. јуна 2021. године, утврђено је да је Влада РС сагласна да инвеститорска права у име и за рачун Републике Србије, за извођење радова на реконструкцији и доградњи граничног прелаза Хоргош на државном путу IА реда (Коридор 10), врши Републичка дирекција за имовину Републике Србије, која управља и располаже граничним прелазима.

Увидом у приложени Изјаву инвеститора 05 број: 467-120/2021 од 29.09.2021. године, дату на основу члана 69. став 9. Закона о планирању и изградњи, а у вези са Закључком Владе РС 05 Број: 351-5113/2021-1 од 11. јуна 2021. године, утврђено је да се инвеститор обавезао да ће пре издавања употребне дозволе за реконструкцију и проширење граничног прелаза Хоргош, решити имовинско – правне односе на следећим кат. парцелама: бр. 3465/5, 3461/2, 3462, 3459/3, 3459/4, 3446/1, 3437/1, 3438/1, 3439/1, 3453, 3452, 3451/1, 3450/1, 3449/1, 3448/1, 3447/1, 3430/7, 3403/1, 3402, 3401, 3383/2, 3344/2, 3344/4, 3344/3, 3343/2, 3342/2, 3342/1, 3956/3, 3923/2, 3925/1, 3926/1, 3931/1, 3932/1, 3934/2, 3956/1, 3936/2, 3937/3, 3339/4, 4426/3, 4426/6, 4426/8, 4426/4, 4420/4, 4421/4, 4425/3, 4425/1, 4424/3, 4424/5, 4423/1, 4424/1, 4424/4, 4425/5, 4425/4, 16788/3, 3937/1, 3936/1, 3936/4, 3379/3, 3933, 3934/4, 3929/3, 3930, 3928, 3926/2, 3927/2, 3927/1, 3923/3, 3923/5, 3923/1, 3914, 3411/1, 3375/2, 3375/3, 3349/2, 3349/4, 3379/1, 3376/7, 3376/4, 3420/2, 3915, 3916/1, 3421, 3376/6, 3376/5, 3378/1, 3391/3, 3391/4, 3409/4, 3409/2, 3409/6, 3409/1, 3408/2, 3420/3, 3422, 3433, 3434/1, 3459/2, 3463/4, 3434/4, 3411/2, 3430/3, 3434/2, 3448/3, 3379/2, 3410/3, 3410/1, 3410/2, 3404/2, 3403/2, 4458/3, 4421/1, 4312/2, 16788/2, 3925/3, 3924/1, 3916/2, 3956/2, 3424, 3423, 3430/2, 3434/5, 3456 све у КО Хоргош, на територији општине Кањижа.

Такође је увидом у приложени Сагласност Републичке дирекције за имовину Републике Србије 05 број: 467-120/2021 од 02.03.2022. године, дату у складу са Законом о посебним поступцима ради реализације пројекта изградње и реконструкције линијских инфраструктурних објеката од посебног значаја за Републику Србију, а у вези са Закључком Владе РС 05 Број: 351-5113/2021-1 од 11. јуна 2021. године, утврђено да је дата сагласност да се објекти који су предвиђени за рушење Пројектом за грађевинску дозволу за реконструкцију и доградњу граничног прелаза Хоргош а који се налазе на кат. парцелама бр. 3411/1, 3411/2, 3410/2 и 3379/1 КО Хоргош, општина Кањижа, поруше за потребе реконструкције и изградње граничног прелаза Хоргош.

Имајући у виду наведено, следи да је инвеститор доставио доказ о одговарајућем праву на земљишту и објектима, све у складу са чланом 135. и 69. Закона о планирању и изградњи, као и чланом 24. и 27. Закона о посебним поступцима ради реализације пројекта изградње и реконструкције линијских инфраструктурних објеката од посебног значаја за Републику Србију.

Увидом у приложени Главну свеску, израђену од стране „Саобраћајни институт ЦИП“ д.о.о., Немањина 6/IV, Београд, које поседује лиценцу за израду техничке документације за коју грађевинску дозволу издаје министарство надлежно за послове грађевинарства, бр. 351-02-03602/2020-09 од 18.03.2021. године, утврђено је да је категорија објекта Г, В и Б, а класификациона ознака објекта 211111, 211112, 211201, 211202, 124170, 127420 и 122011. Такође је утврђено да је за главног пројектанта одређена Мира Гашић-Момчиловић, дипл.инж.граф., бр. лиценце 315 1150 03.

Ово министарство је из Извешаја о извршеној стручној контроли Студије оправданости и Идејног пројекта: за фазну изградњу и реконструкцију граничног прелаза Хоргош на КО Хоргош, општина Кањижа, Републичке ревизионе комисије бр. 351-02-03292/2020-07 од

17.12.2020. године, утврдило да је Републичка ревизиона комисија одлучила да се техничка документација прихвата и да се може приступити изradi пројекта за грађевинску дозволу, уз примену мера ревизионе комисије.

Увидом у Извештај техничке контроле бр. 43/21-ТК од 06.08.2021. године, који је израдио „Шидпројект“ д.о.о. Шид, Кнеза Милоша 2, које поседује лиценцу за израду техничке документације за коју грађевинску дозволу издаје министарство надлежно за послове грађевинарства, бр. 351-02-03344/2021-09 од 13.10.2021. године, утврђено је да су вршиоци техничке контроле потврдили да је поступљено у складу са мерама из извештаја о извршеној стручној контроли, да је пројекат у складу са локацијским условима и правилима струке.

У складу са чланом 97. став 8. Закона о планирању и изградњи, утврђено је да се допринос за уређивање грађевинског земљишта, између осталог, не обрачунава за објекте јавне намене у јавној својини и објекте комуналне и друге инфраструктуре.

На основу наведеног чињеничног стања, налазећи да је инвеститор доставио пројекат за грађевинску дозволу, да има одговарајуће право на земљишту и објектима и да је доставио доказе прописане Правилником о поступку спровођења обједињене процедуре, утврђено је да су испуњени услови из члана 19. Закона о посебним поступцима ради реализације пројеката изградње и реконструкције линијских инфраструктурних објеката од посебног значаја за Републику Србију и члана 135. и 69. Закона о планирању и изградњи за издавање грађевинске дозволе, па је одлучено као у ставу I диспозитива решења.

Како је у главној свесци утврђена предрачунска вредност радова у износу од 1.485.974.817,94 динара без ПДВ-а, донета је одлука као у ставу II диспозитива овог решења.

Одлуке из става III, IV, V, VI, VII, VIII, IX, X и XI донете су у складу са чл. 8ђ., 97., 148., односно чл. 135., 153., 131., 136. и чланом 140. Закон о планирању и изградњи и чл. 21. и 36. Правилника о поступку спровођења обједињене процедуре електронским путем.

Решено у Министарству грађевинарства, саобраћаја и инфраструктуре, под бројем: 351-02-00766/2022-07, дана 11.03.2022. године.

Упутство о правном средству:

Ово решење је коначно у управном поступку и против њега се не може уложити жалба, али се може покренути управни спор, подношењем тужбе Управном суду Србије у року од 30 дана од дана пријема решења.

ДРЖАВНИ СЕКРЕТАР

Александра Дамњановић